

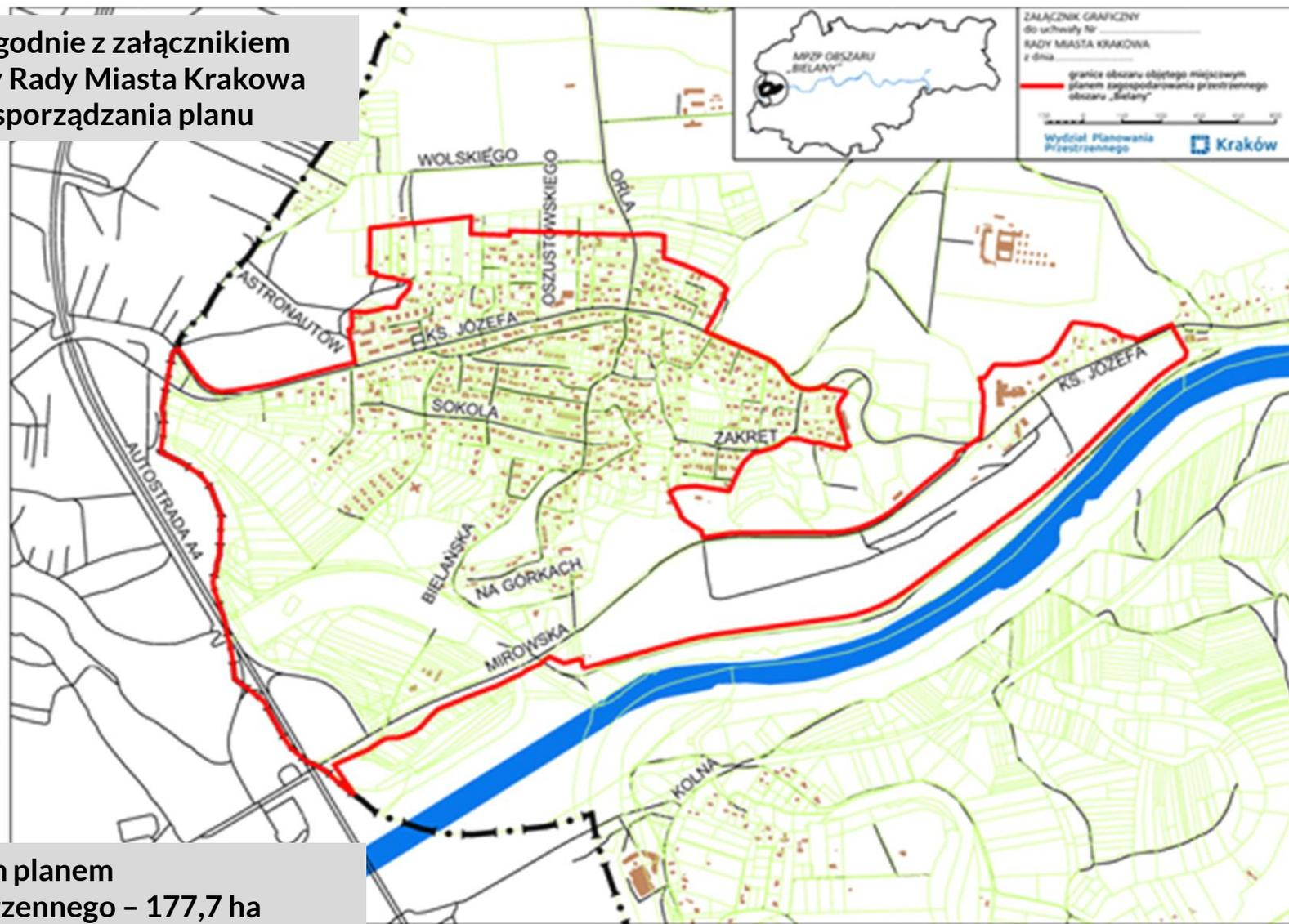
**Miejscowy plan zagospodarowania przestrzennego
obszaru „BIELANY”**



Kraków

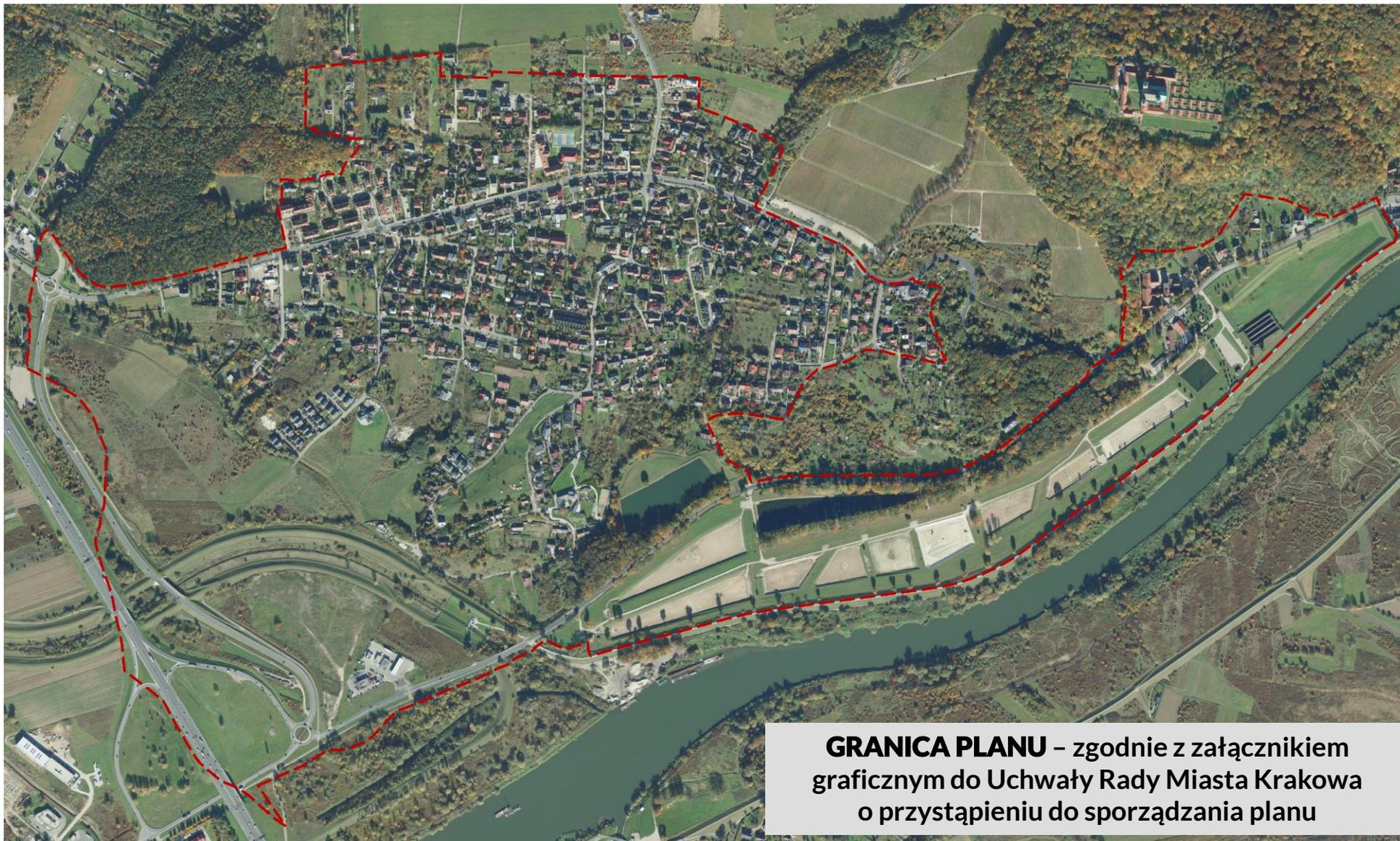
**UCHWAŁA NR XIV/268/19 Rady Miasta Krakowa
z dnia 24 kwietnia 2019 r.**

GRANICA PLANU – zgodnie z załącznikiem graficznym do Uchwały Rady Miasta Krakowa o przystąpieniu do sporządzania planu




Obszar objęty miejscowym planem zagospodarowania przestrzennego – 177,7 ha





GRANICA PLANU – zgodnie z załącznikiem
graficznym do Uchwały Rady Miasta Krakowa
o przystąpieniu do sporządzania planu



Główne cele sporządzanego planu:

1. **Określenie zasad kształtowania przestrzeni znajdującej się w sąsiedztwie lotniska Kraków – Balice poprzez wprowadzenie odpowiednich parametrów zabudowy.**
2. **Ochrona zabudowy mieszkaniowej jednorodzinnej przed dogęszczeniem oraz przebudową zmieniającą charakter obszaru.**
3. **Ochrona terenów zielonych, wolnych od zabudowy.**
4. **Stworzenie warunków dla zapewnienia właściwego rozwoju komunikacyjnego wewnątrz obszaru oraz powiązań komunikacyjnych z terenami sąsiednimi.**
5. **Kształtowanie nowej zabudowy oraz przestrzeni publicznych w oparciu o przyjętą w Studium politykę.**
6. **Stworzenie warunków dla zrównoważonego rozwoju ze szczególnym uwzględnieniem integracji terenów zieleni i terenów zabudowy mieszkaniowej jednorodzinnej.**
7. **Ochrona wartościowych elementów środowiska przyrodniczego, naturalnych siedlisk w dolinie Wisły.**



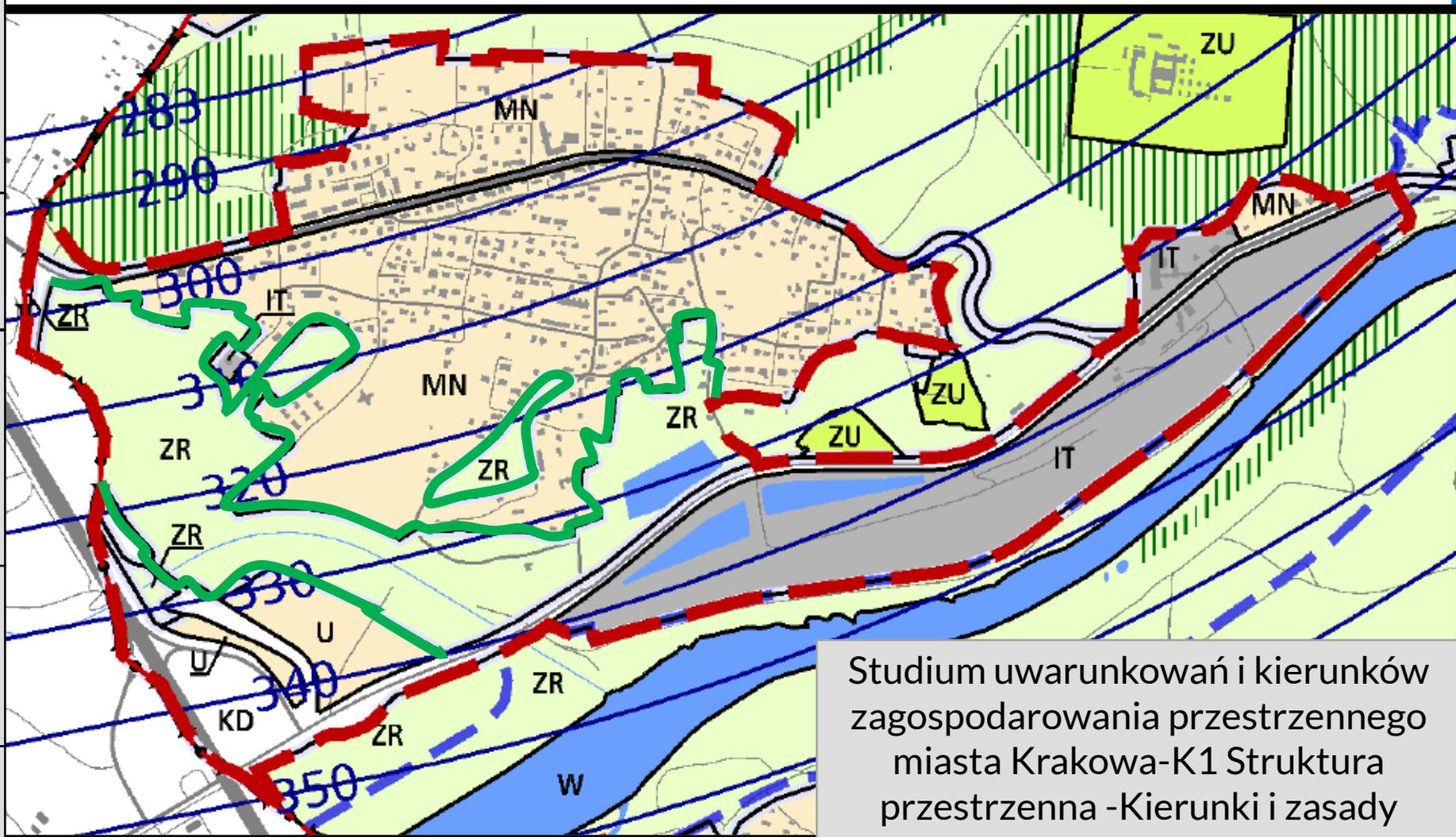
MN – Tereny zabudowy mieszkaniowej jednorodzinnej
 Funkcja podstawowa – Zabudowa jednorodzinna

U – Tereny usług
 Funkcja podstawowa – Zabudowa usługowa

ZR – tereny zieleni nieurządzonej
 Funkcja podstawowa – Różnorodne formy zieleni nieurządzonej, lasy, grunty rolne

IT – Tereny infrastruktury technicznej
 Funkcja podstawowa – Infrastruktura techniczna

KD – Tereny komunikacji
 Funkcja podstawowa – Tereny komunikacji kołowej



Studium uwarunkowań i kierunków zagospodarowania przestrzennego miasta Krakowa-K1 Struktura przestrzenna -Kierunki i zasady rozwoju

granice obszaru objętego sporządzonym miejscowym planem zagospodarowania przestrzennego

KIERUNKI ZAGOSPODAROWANIA WYODRĘBNIONYCH KATEGORII TERENÓW

	tereny do zabudowy i zainwestowania (w tym również tereny zabudowane i zainwestowane) wraz z liniami rozgraniczającymi tereny o różnym sposobie użytkowania przeznaczonymi pod :	UM	tereny zabudowy usługowej oraz zabudowy mieszkaniowej wielorodzinnej	ZR	tereny zieleni nieurządzonej
MN	tereny zabudowy mieszkaniowej jednorodzinnej	U	tereny usług	IT	tereny infrastruktury technicznej
MNW	tereny zabudowy mieszkaniowej jednorodzinnej i wielorodzinnej niskiej intensywności	UH	tereny usług w tym handlu wielkopowierzchniowego	W	tereny wód powierzchniowych śródlądowych
MW	tereny zabudowy mieszkaniowej wielorodzinnej	PU	tereny przemysłu i usług	KK	tereny kolejowe
		ZC	tereny cmentarzy	KD	tereny komunikacji
		ZU	tereny zieleni urządzonej		granica oddzielająca tereny przeznaczone do zabudowy i zainwestowania od terenów wolnych od zabudowy

ELEMENTY KSZTAŁTUJĄCE STRUKTURĘ PRZESTRZENNĄ

	główne ciągi śródmiejskie		główne ciągi komercyjne		granica obszaru centrum
	główne ciągi miejskie		główne ciągi "zielonych alei"		granica obszaru śródmiejskiego

ELEMENTY INFORMACYJNE NIE STANOWIĄCE USTALEŃ ZMIANY STUDIUM

	granica zmiany Studium uwarunkowań i kierunków zagospodarowania przestrzennego Miasta Krakowa		istniejący układ drogowy - osie ulic		tereny zamknięte
	granica miasta Krakowa		kopce		tereny leśne wg ewidencji gruntów
	granice gmin sąsiednich		granice i numery jednostek urbanistycznych		powierzchnie ograniczające lotniska
	istniejące budynki		Wisła, ważniejsze ciek i zbiorniki wodne		planowane tunelowe przebiegi dróg bez wyznaczonego korytarza drogowego / w wyznaczonym korytarzu drogowym
	istniejące linie kolejowe				

USTALENIA STUDIUM DLA OBSZARU W REJONIE SANKTUARIUM BOŻEGO MIŁOSIĘDZIA W ŁAGIEWNIKACH

	granica obszaru objętego zmianą Studium z dnia 3 marca 2010 r.		kluczowe obszary aktywizacji o znaczeniu kulturowym
	Wisła, ważniejsze ciek i zbiorniki wodne		system zieleni i parków rzecznych
	tereny zabudowane i zainwestowane		granica strefy miejskiej
	tereny przeznaczone do zabudowy i zainwestowania		
	tereny kolejowe		
	korytarze podstawowego układu drogowo - ulicznego		

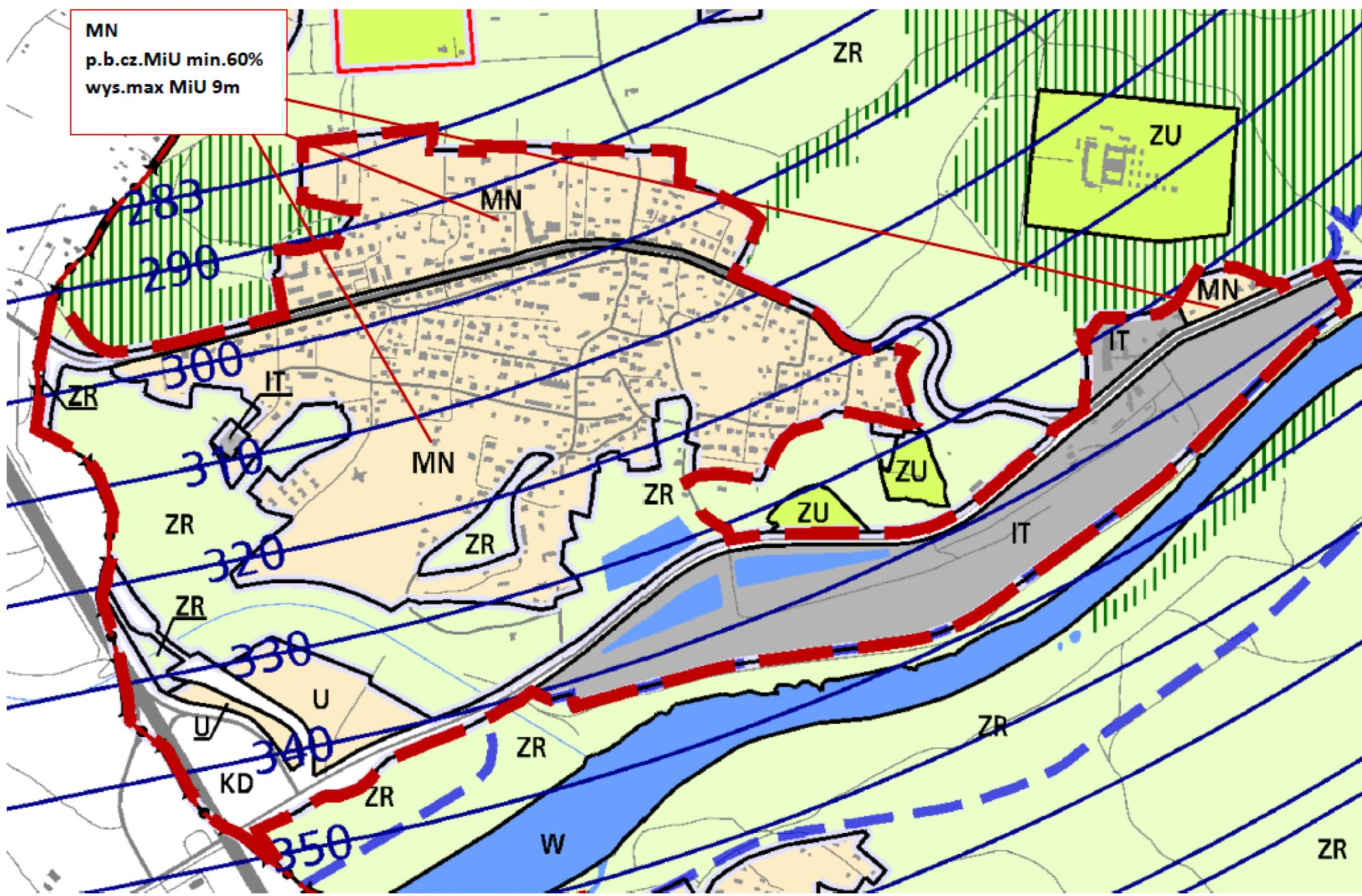
KIERUNKI ZAGOSPODAROWANIA WYODRĘBNIONYCH KATEGORII TERENÓW

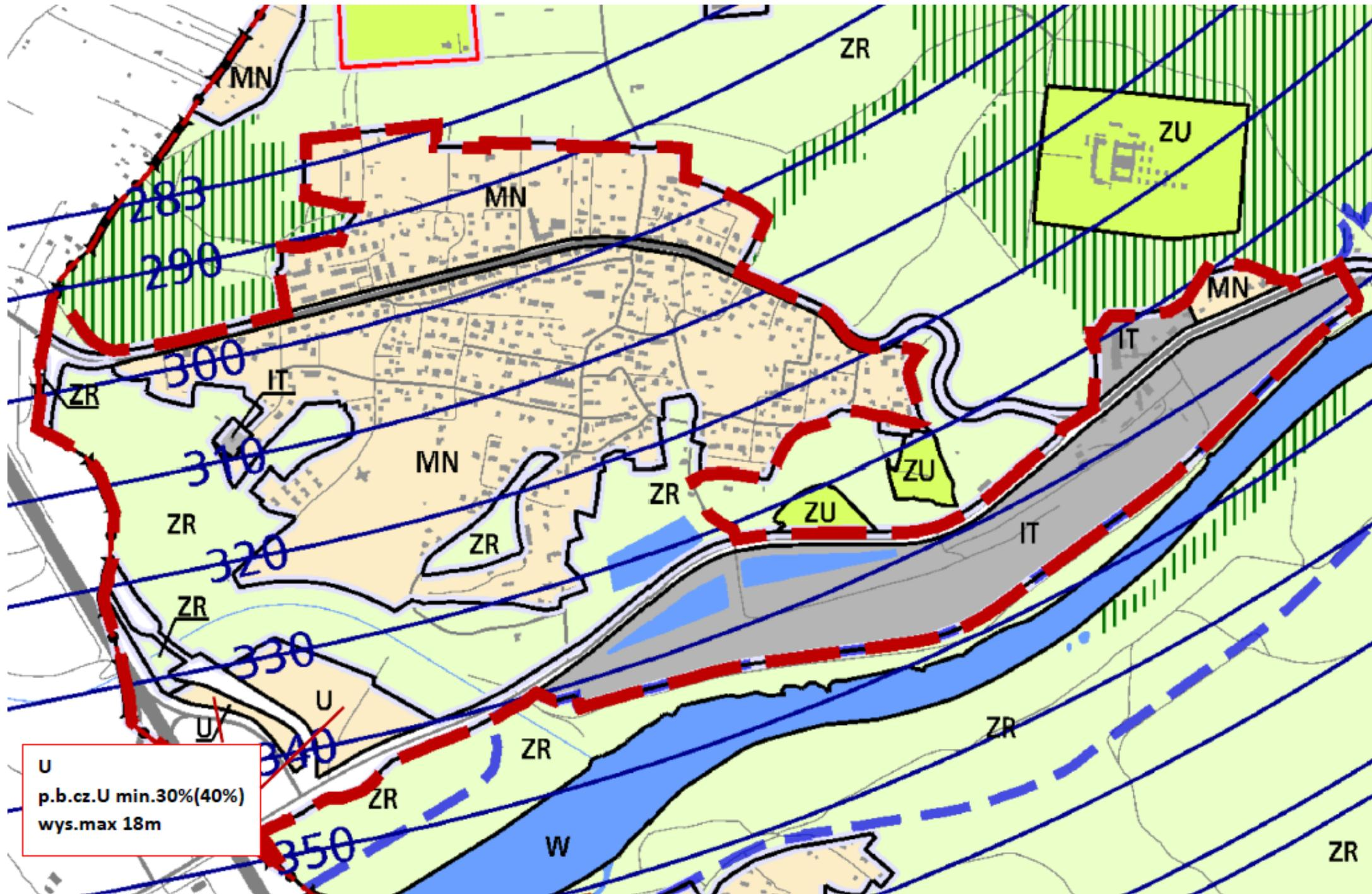
ZP	tereny zieleni publicznej
MU	tereny o przeważającej funkcji mieszkaniowo-usługowej
UC	tereny o przeważającej funkcji usług komercyjnych
UP	tereny o przeważającej funkcji usług publicznych
	granice terenów przeznaczonych do zainwestowania

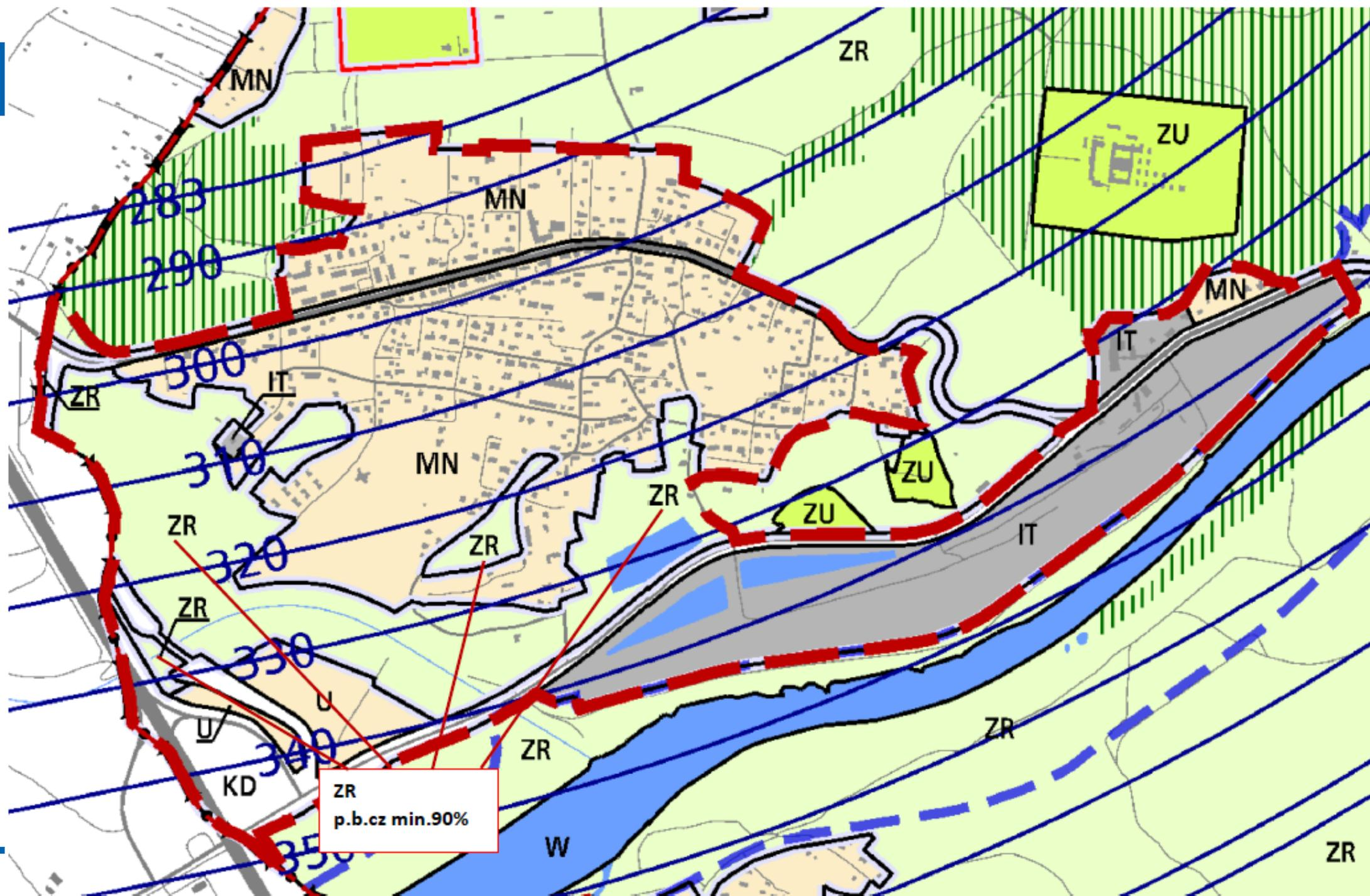




MN
p.b.cz.MiU min.60%
wys.max MiU 9m

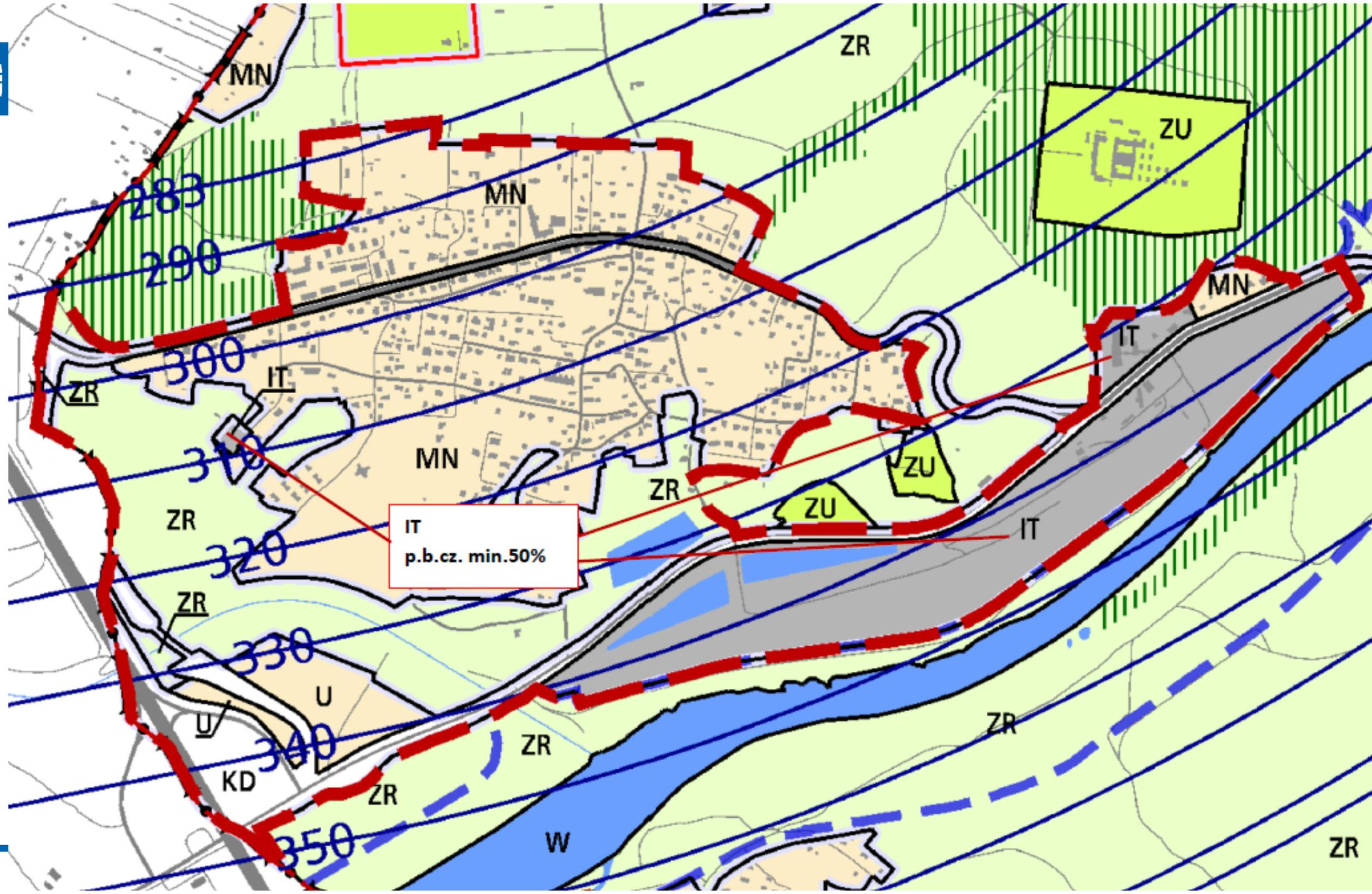






ZR
p.b.cz min.90%





Strefy ochrony konserwatorskiej
Strefa ochrony i kształtowania krajobrazu
– obejmuje cały analizowany obszar

Strefa ochrony wartości kulturowych –

- rewaloryzacji - teren pomiędzy fortem Krępak a Wodociągami Krakowskimi
- integracji - obszar na którym położone były historyczne Bielany

Strefa nadzoru archeologicznego – część
środkowa i wschodnia

Strefa ochrony sylwety miasta – część
wschodnia

Ciągi i osie widokowe – wzdłuż ul. Orlej i
wzdłuż autostrady

Powiązania widokowe pomiędzy
obiektami fortecznymi oraz układ dróg
Twierdzy Kraków – wzdłuż ul. Księcia
Józefa i ul. Orlej

Studium uwarunkowań i kierunków
zagospodarowania przestrzennego
miasta Krakowa-K2 Środowisko
kulturowe



- granice obszaru objętego sporządzonym miejscowym planem zagospodarowania przestrzennego
- KIERUNKI OCHRONY I KSZTAŁTOWANIA**
- granica obszaru wpisanego na Listę Światowego Dziedzictwa UNESCO
 - granica pomnika historii "Kraków-Historyczny Zespół Miasta"

- STREFY OCHRONY KONSERWATORSKIEJ**
- STREFA BUFOROWA OBSZARU WPISANEGO NA LISTĘ UNESCO
- granica strefy buforowej obszaru wpisanego na listę UNESCO

- STREFA OCHRONY WARTOŚCI KULTUROWYCH
- dominacji
 - rewaloryzacji
 - integracji
 - historyczny układ drożny
 - układ dróg Twierdzy Kraków

- STREFA OCHRONY SYLWETY MIASTA
- granica strefy ochrony sylwety miasta

- STREFA OCHRONY I KSZTAŁTOWANIA KRAJOBRAZU
- granica strefy ochrony i kształtowania krajobrazu

- obszary ochrony krajobrazu warownego - A
- obszary ochrony krajobrazu warownego - B

- punkty widokowe
- ciągi i osie widokowe
- powiązania widokowe pomiędzy kopcami krakowskimi
- powiązania widokowe pomiędzy obiektami fortecznymi

USTALENIA STUDIUM DLA OBSZARU W REJONIE SANKTUARIUM BOŻEGO MIŁOSIĘRDZIA W ŁĄGIEWNIKACH

- granica obszaru objętego zmianą Studium z dnia 3 marca 2010 r.
- tereny przeznaczone do zabudowy i zainwestowania
- tereny zabudowane i zainwestowane

- ŚRODOWISKO KULTUROWE**
- strefa ochrony i kształtowania krajobrazu

- zagospodarowania przestrzennego
- STREFA NADZORU ARCHEOLOGICZNEGO
- granica strefy nadzoru archeologicznego
 - stanowiska archeologiczne (poza obszarem pomnika historii)

- PARKI KULTUROWE**
- istniejące
 - 1. Stare Miasto
 - 2. Kazimierz - Stradom z Bulwarami Wisły
 - 3. Stare Podgórze z Krzemionkami
 - 4. Stara Nowa Huta

- proponowane
- IV. wg planu zagospodarowania przestrzennego Województwa Małopolskiego
- I. Wzgórze Św. Bronisławy
- II. Skała
- III. Mydlniki -Tonie
- IV. Fort Dłubnia
- V. Lotnisko
- VI. Krzemionki Podgórskie
- VII. Rajska-Kosocice
- VIII. Skotniki-Bodzów
- IX. Tyniec


ELEMENTY INFORMACYJNE NIE STANOWIĄCE USTALEŃ ZMIANY STUDIUM

- granica zmiany Studium uwarunkowań i kierunków zagospodarowania przestrzennego Miasta Krakowa
- granice miasta Krakowa
- granice gmin sąsiednich
- 16 granice i numery jednostek urbanistycznych
- istniejące budynki
- istniejący układ drogowy - osie ulic
- istniejące linie kolejowe
- Wisła, ważniejsze ciek i zbiorniki wodne
- tereny zamknięte
- zespoły rezydencjonalno - parkowe - rejestr zabytków
- zespoły rezydencjonalno - parkowe - ewidencja zabytków
- fortyfikacje i zieleń Twierdzy Kraków
- obszary urbanistyczne objęte wpisem do rejestru zabytków



OBSZARU





Zespół Wodociągów Miejskich



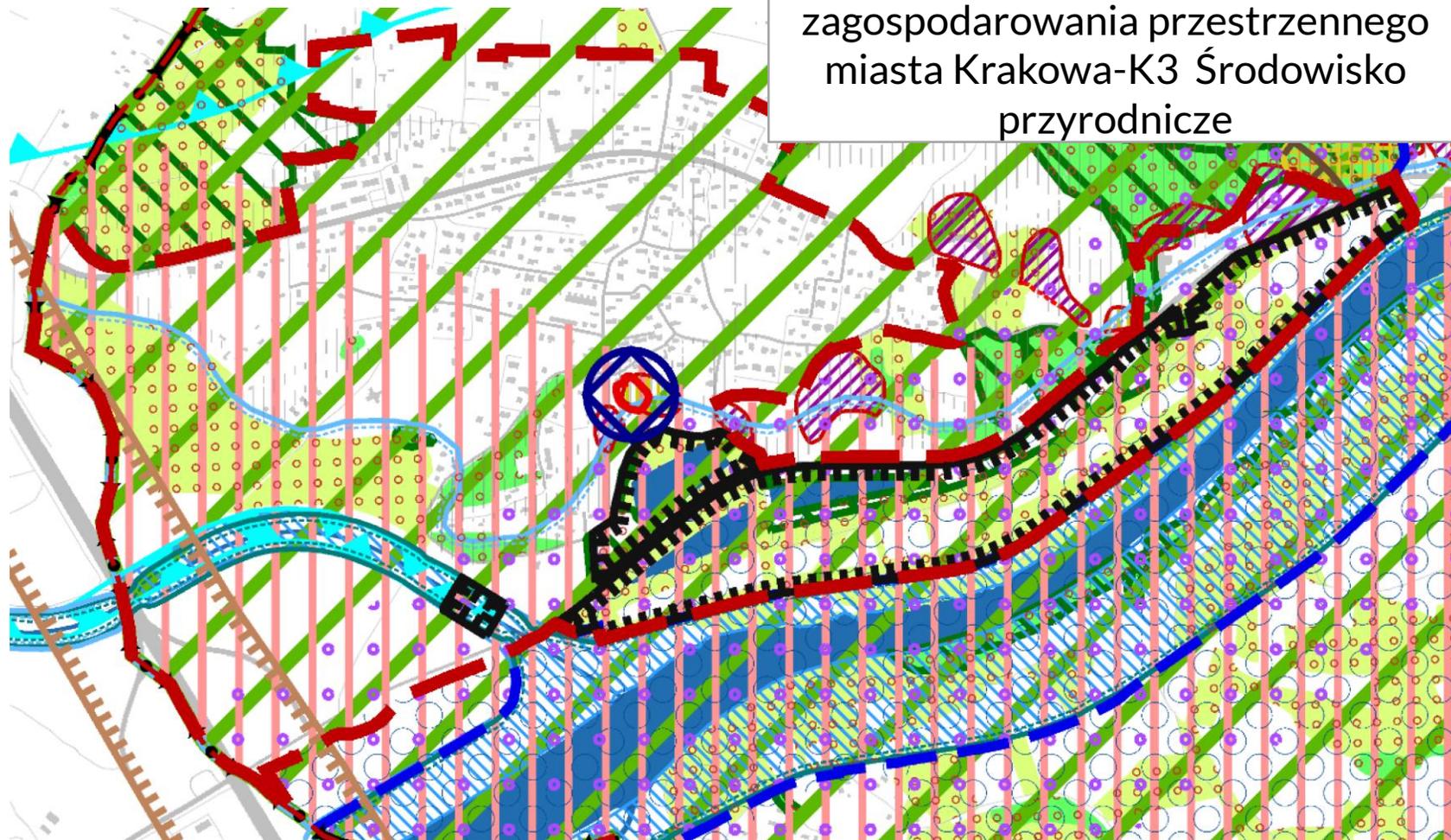
Osiedle zabudowy
mieszkaniowej przy
ul. Astronautów



Budynek Szkoły
Podstawowej nr 48
i budynek muzeum



- **Białańsko-Tyniecki Park Krajobrazowy** – cały obszar objęty planem
- **Strefa kształtowania systemu przyrodniczego** – cały obszar objęty planem
- **Obszary o najwyższym walorze przyrodniczym** – pomiędzy ul. Orlą i ul. Białańską
- **Obszary o wysokim walorze przyrodniczym** – tereny wolne od zabudowy wzdłuż rzek Sanki i Wisły
- **Siedliska chronione** - głównie na terenach wolnych od zabudowy położonych pomiędzy Wisłą i Sanką a zabudową Bielany.

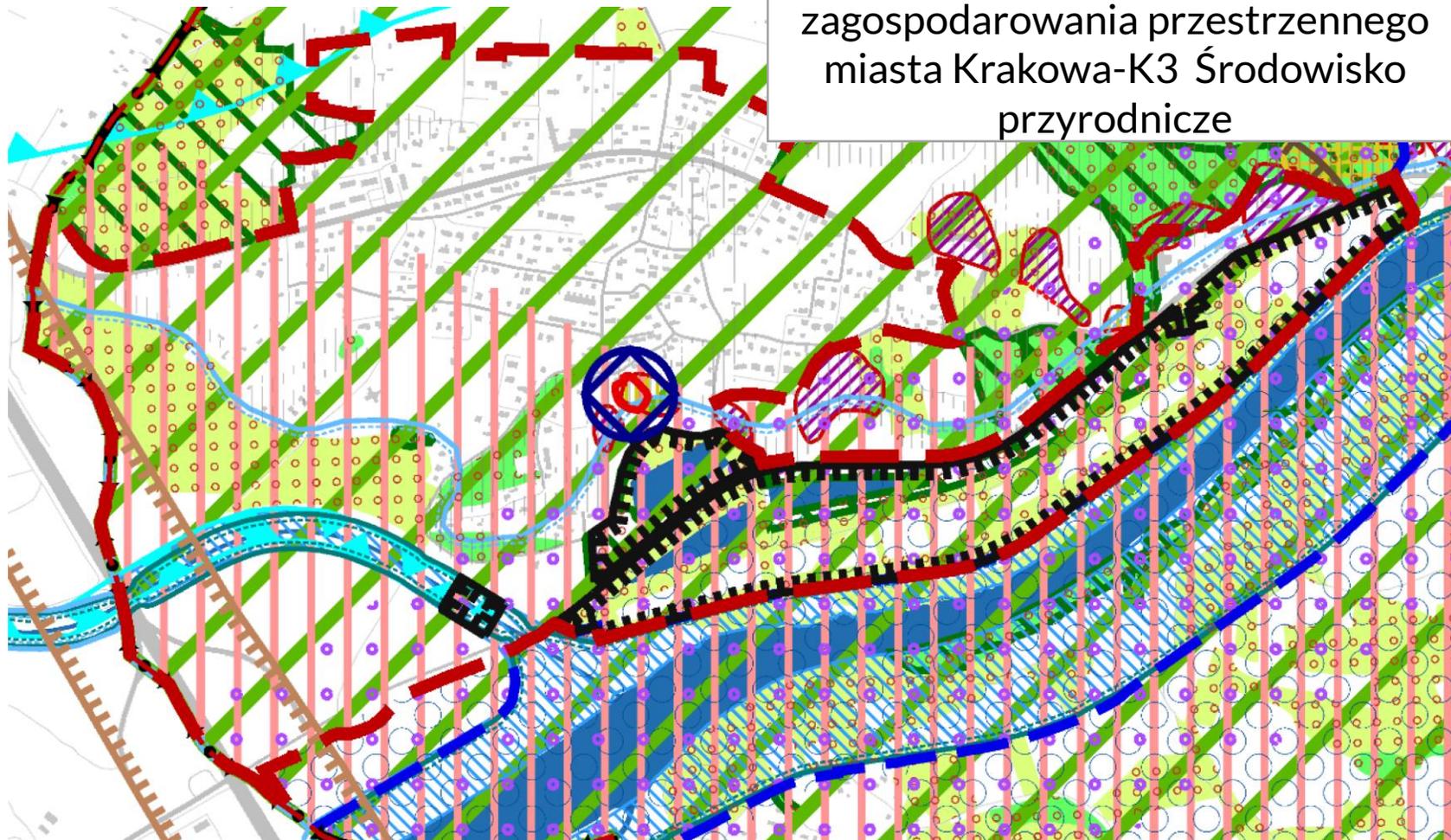


Studium uwarunkowań i kierunków zagospodarowania przestrzennego miasta Krakowa-K3 Środowisko przyrodnicze



- **Korytarz ekologiczny** – wzdłuż rzeki Wisły
- **Obszary wymiany powietrza** – tereny wolne od zabudowy wzdłuż rzek Wisły i Sanki
- **Teren Parku rzecznoego** wzdłuż Wisły
- **Występowanie osuwisk**, terenów o spadku powyżej 12%
- **Tereny szczególnego zagrożenia powodzią** (międzywale) i tereny narażone na niebezpieczeństwo powodzi
- **Strefy ochronne ujęć wód powierzchniowych** – bezpośredniej i pośredniej

Studium uwarunkowań i kierunków zagospodarowania przestrzennego miasta Krakowa-K3 Środowisko przyrodnicze



- granice obszaru objętego sporządzanym miejscowym planem zagospodarowania przestrzennego
- granica zmiany Studium uwarunkowań i kierunków zagospodarowania przestrzennego Miasta Krakowa
- granica miasta Krakowa
- granice gmin sąsiednich
- istniejące linie kolejowe
- istniejące budynki
- granice i numery jednostek urbanistycznych
- tereny zamknięte
- istniejący układ drogowy - osie ulic
- Wisła, ważniejsze ciek i zbiorniki wodne

OCHRONA ŹRÓD SUROWCÓW I ZASOBÓW WODNYCH

STREFY OCHRONNE UJĘĆ WÓD POWIERZCHNIOWYCH

- teren ochrony bezpośredniej
- teren ochrony pośredniej

STREFY OCHRONNE UJĘĆ WÓD PODZIEMNYCH

- teren ochrony pośredniej

GŁÓWNE ZBIORNIKI WÓD PODZIEMNYCH

- udokumentowane GZWP
- nieudokumentowane GZWP (granice orientacyjne)

- projektowany obszar ochronny GZWP 451

- projektowane strefy ochronne ujęć wód podziemnych

STREFY OCHRONY UZDROWISKOWEJ - SWOSZOWICE

- STREFA A
- STREFA B
- STREFA C

OBSZARY ZWIĄZANE Z WYDOBYCIEM KOPALIN STAŁYCH

- tereny górnicze związane z wydobyciem kopalin stałych
- udokumentowane złoża kopalin stałych

OBSZARY ZWIĄZANE Z EKSPLOATACJĄ WÓD LECZNICZYCH

- tereny górnicze związane z eksploatacją wód leczniczych

- ZAGROŻENIA POWODZIOWE ORAZ RUCHY MASOWE ZIEMI**
- ZAGROŻENIA GEODYNAMICZNE
- obszary narażone na występowanie ruchów masowych
- krawędzie obrywów
- osuwiska - ograniczenia zabudowy uchwałą RMK
- tereny o spadkach powyżej 12%
- zwały i hałdy
- GRANICA OSUWISKA
- pewna
- przypuszczalna
- STOPIEŃ AKTYWNOŚCI OSUWISKA
- nieaktywne
- okresowo aktywne
- aktywne

ZAGROŻENIE POWODZIOWE I OCHRONA PRZED POWODZIĄ

- obszary narażone na niebezpieczeństwo powodzi o prawdopodobieństwie występowania $q=1\%$
- obszary narażone na niebezpieczeństwo powodzi o prawdopodobieństwie występowania $q=0,1\%$
- obszary szczególnego zagrożenia powodzią

- rejon lokalizacji pól operacyjnych dla zatrzymywania i wylapywania zanieczyszczeń toksycznych wód

OCHRONA PRZYRODY

- parki krajobrazowe
- otulina parków krajobrazowych
- rezerваты przyrody
- użytki ekologiczne
- obszary Natura 2000
- siedliska chronione
- obszary o najwyższym walorze przyrodniczym
- obszary o wysokim walorze przyrodniczym
- lasy

STRUKTURA SYSTEMU PRZYRODNICZEGO

- parki rzeczne
- strefa kształtowania systemu przyrodniczego
- korytarze ekologiczne

WARUNKI AEROSANITARNE

- obszary wymiany powietrza

OBSZARY OGRANICZONEGO UŻYTKOWANIA DLA AUTOSTRADY A4

- podobszar uciążliwości akustycznej i zanieczyszczeń powietrza oraz granica obszaru ograniczonego użytkowania

OBSZARY PONADNORMATYWNEGO ODDZIAŁYWANIA NA ŚRODOWISKO DLA AUTOSTRADY A4

- strefa uciążliwości 150 m od krawędzi jezdni autostrady wg decyzji o lokalizacji autostrady

ZAGROŻENIE HAŁASEM

OBSZARY OGRANICZONEGO UŻYTKOWANIA DLA LOTNISKA KRAKÓW-BALICE

- obszary ograniczonego użytkowania lotniska Kraków Balice (strefy A,B,C)

USTALENIA STUDIUM DLA OBSZARU W REJONIE SANKTUARIUM BOŻEGO MIŁOSIERDZIA W ŁAGIEWNIKACH

- granica obszaru objętego zmianą Studium z dnia 3 marca 2010 r.
- tereny przeznaczone do zabudowy i zainwestowania
- tereny zabudowane i zainwestowane

STRUKTURA SYSTEMU PRZYRODNICZEGO


- strefa kształtowania systemu przyrodniczego
- zielen urządzone (parkowa, ogrodowa, forteczna, skwery, zieleńce)

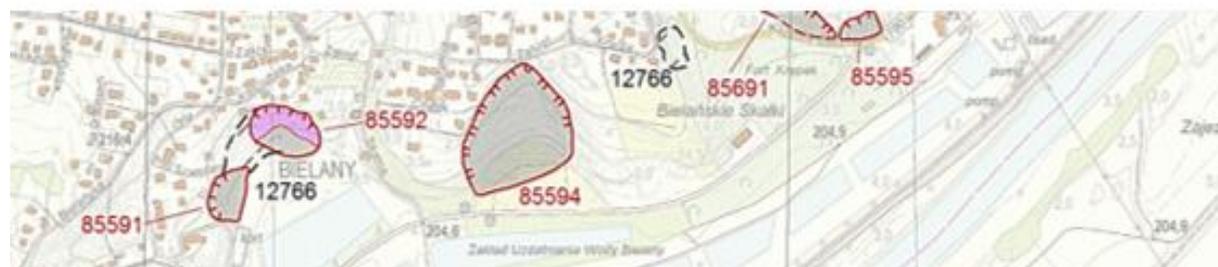
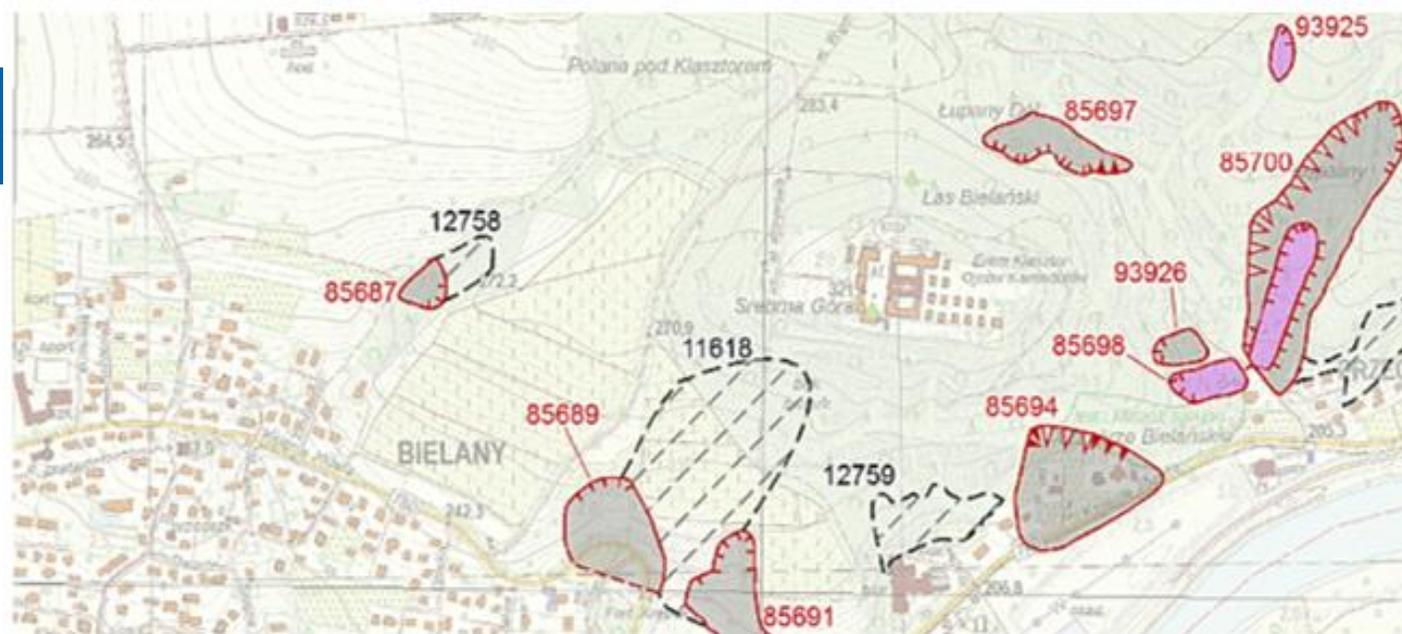
OBSZARY I OBIEKTY CHRONIONE OCHRONA PRZYRODY

- planowane parki rzeczne

GŁÓWNE OBSZARY ZAGROŻENIA OBSZARY NARAŻONE NA NIEBEZPIECZEŃSTWO POWODZI

- granice i obszar zagrożony wodą stuletnią Q 1%





Aktywność osuwisk

Osuwiska (> 6 arów)

Stopień aktywności

- aktywne ciągle
- aktywne okresowo
- nieaktywne

Osuwiska (< 6 arów)

Stopień aktywności

- aktywne ciągle
- aktywne okresowo
- nieaktywne



Tereny zagrożone ruchami masowymi

Numeracja

- 25** numer identyfikacyjny osuwiska zgodny z bazą danych SOPO
- 11** numer identyfikacyjny terenu zagrożonego ruchami masowymi zgodny z bazą danych SOPO

Granice osuwisk

Typ granicy

- granica pewna
- granica przypuszczalna



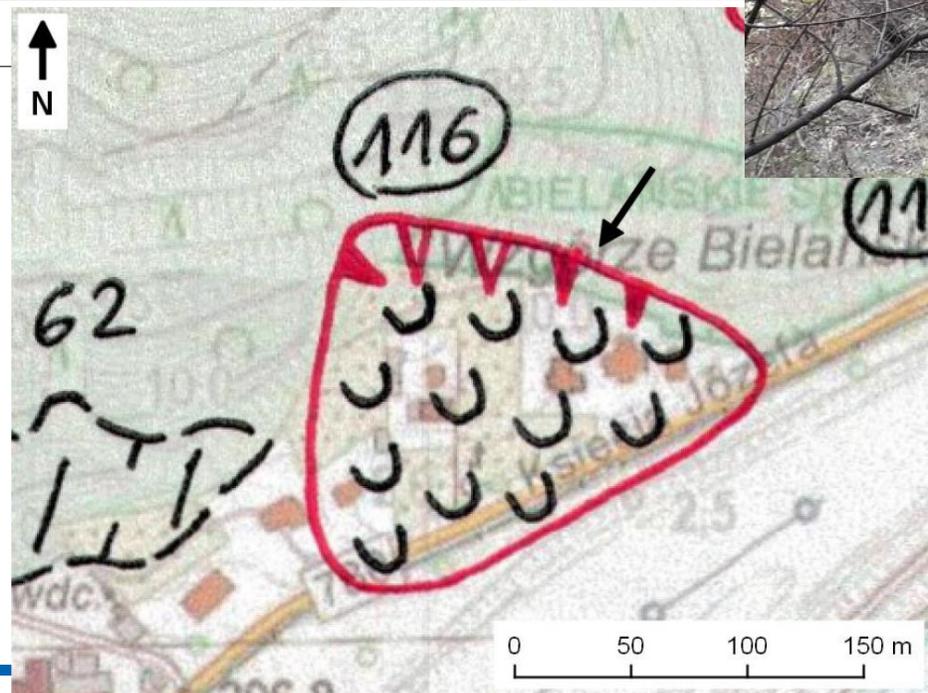
KARTA REJESTRACYJNA OSUWISKA

1. Numer ewidencyjny:

1 2 - 6 1 - 0 1 1 - 0 8 5 6 9 4

2. Lokalizacja osuwiska:

1. Miejscowość: Bielany	2. Gmina: Kraków gm. miejska	3. Powiat: Kraków	4. Województwo: małopolskie
5. Mapa topograficzna: M-34-64-D-c-2	6. Arkusz SMGP 1:50 000: M-34-64-D Kraków (973)	7. Współrzędne geograficzne: 19° 50'39.488" E	50° 02'36.338" N
8. Kraina geograficzna: Pomost Krakowski	9. Jednostka tektoniczna: Zapadlisko przedkarpackie Monoklina przedsudecka i śląsko- krakowska		10. Zlewnia: Wisła
11. Inne dane lokalizacyjne: przy ul. Księcia Józefa			



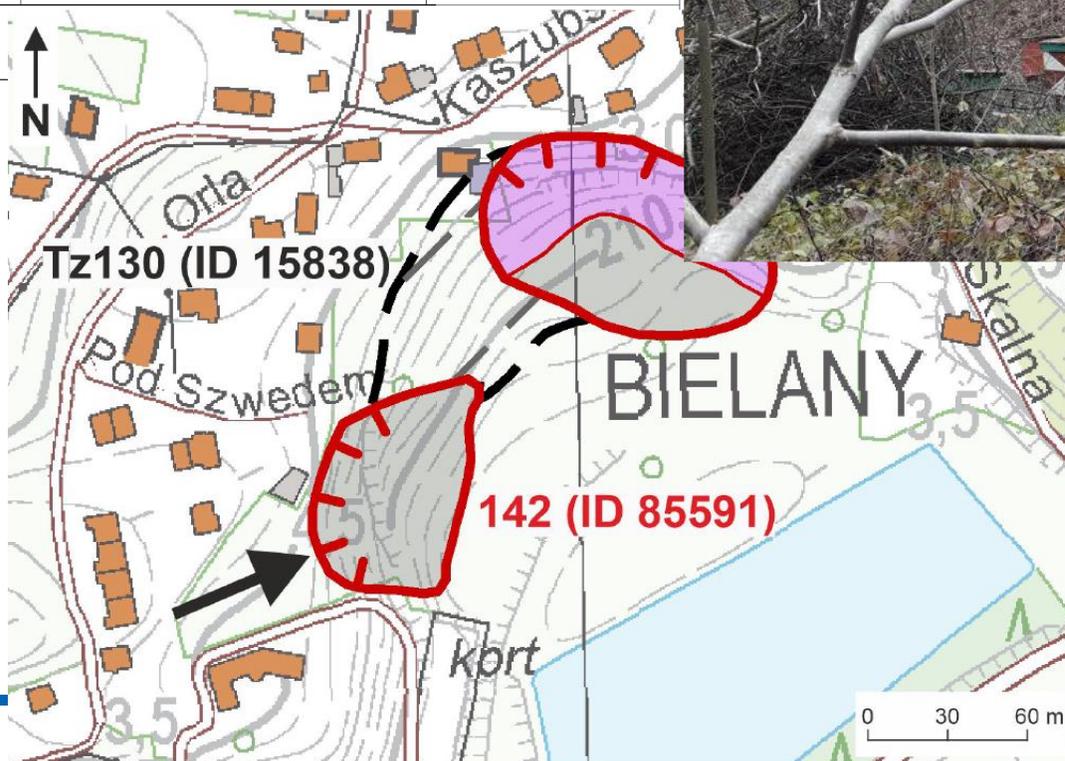
KARTA REJESTRACYJNA OSUWISKA

1. Numer ewidencyjny:

1 2 - 6 1 - 0 1 1 - 0 8 5 5 9 1

2. Lokalizacja osuwiska:

1. Miejscowość: Kraków	2. Gmina: Kraków gm. miejska	3. Powiat: Kraków	4. Województwo: małopolskie
5. Mapa topograficzna: M-34-64-D-c-4	6. Arkusz SMGP 1:50 000: M-34-64-D Kraków (973)	7. Współrzędne geograficzne: 19° 49'33.491" E	50° 02'20.978" N
8. Kraina geograficzna: Pomost Krakowski	9. Jednostka tektoniczna: Zapadlisko przedkarpackie Monoklina przedsudecka i śląsko- krakowska	10. Zlewnia: Wisła	
11. Inne dane lokalizacyjne: Bielany, na E od ul. Pod Szwedem			



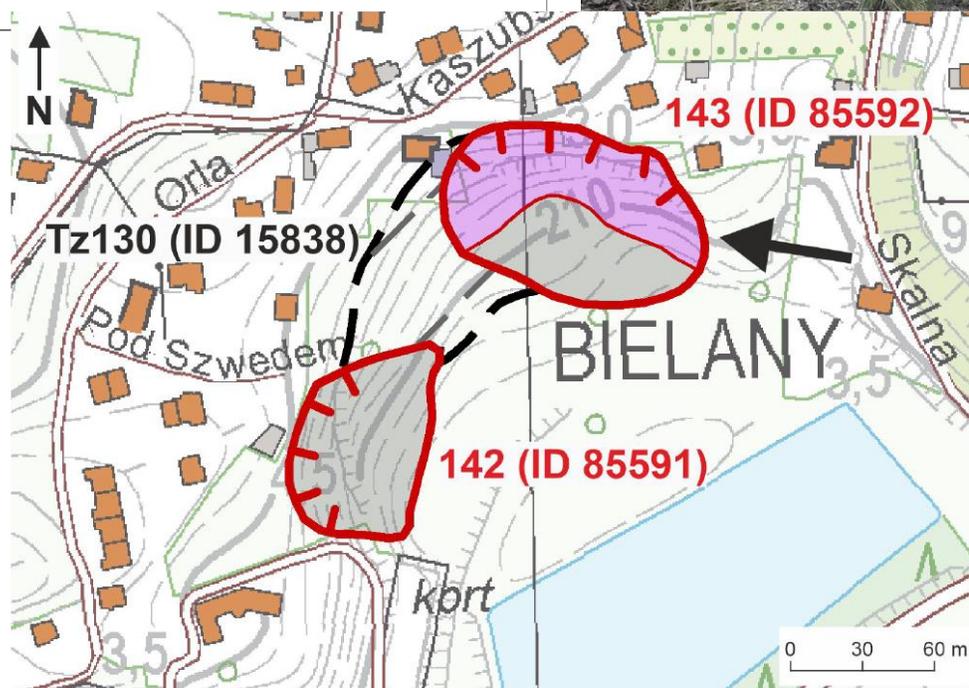
KARTA REJESTRACYJNA OSUWISKA

1. Numer ewidencyjny:

1 2 - 6 1 - 0 1 1 - 0 8 5 5 9 2

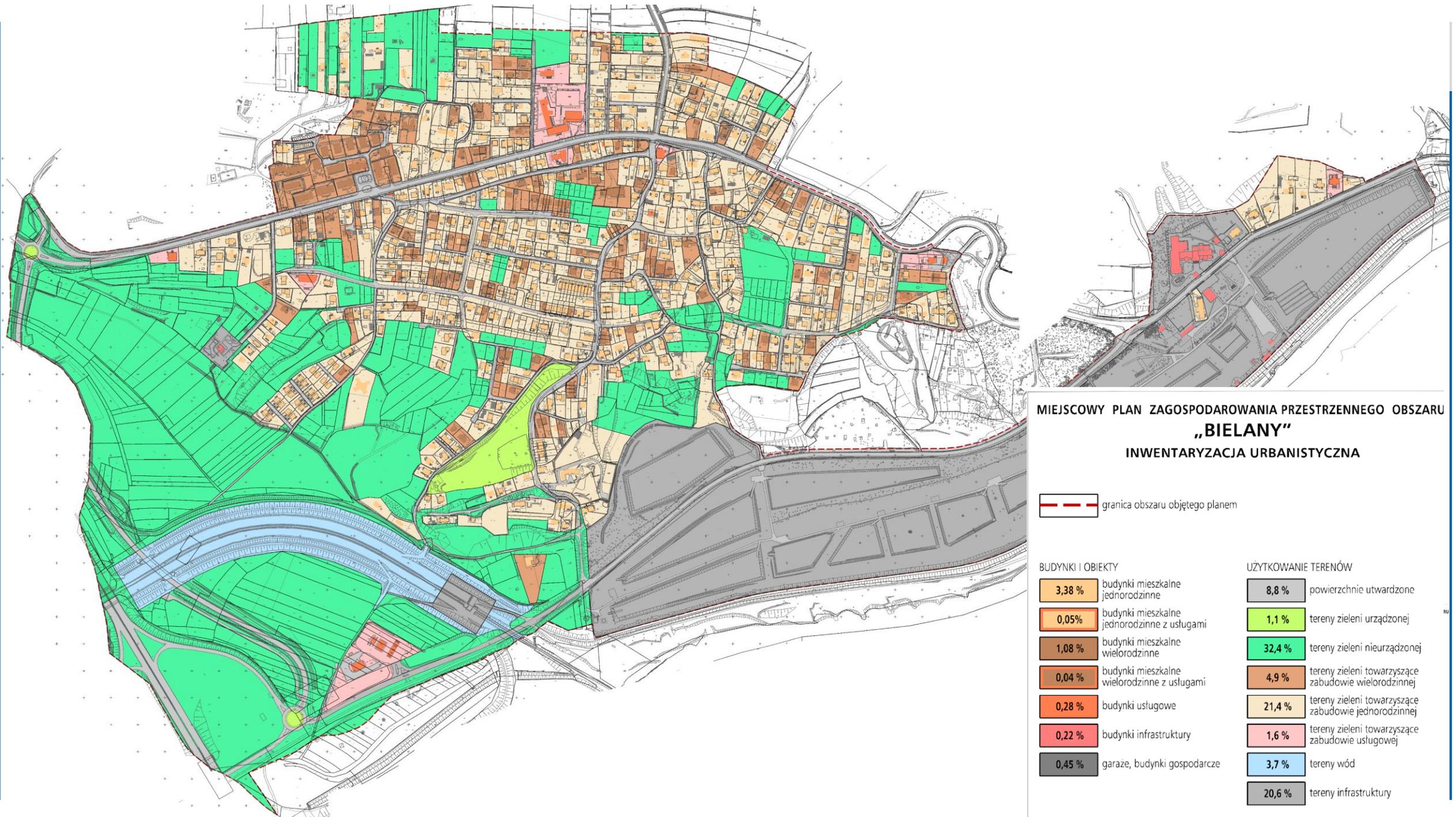
2. Lokalizacja osuwiska:

1. Miejscowość: Kraków	2. Gmina: Kraków gm. miejska	3. Powiat: Kraków	4. Województwo: małopolskie
5. Mapa topograficzna: M-34-64-D-c-4	6. Arkusz SMGP 1:50 000: M-34-64-D Kraków (973)	7. Współrzędne geograficzne: 19° 49'37.938" E	50° 02'24.006" N
8. Kraina geograficzna: Pomost Krakowski	9. Jednostka tektoniczna: Zapadlisko przedkarpackie Monoklina przedsudecka i śląsko- krakowska		10. Zlewnia: Wisła
11. Inne dane lokalizacyjne: Bielany, na południowy wschód od ul. Kaszubskiej			



Tereny pomiędzy ul. Na Wirach
a ul. Bielańską





**MIĘSPOWY PLAN ZAGOSPODAROWANIA PRZESTRZENNEGO OBSZARU
„BIELANY”
INWENTARYZACJA URBANISTYCZNA**

 granica obszaru objętego planem

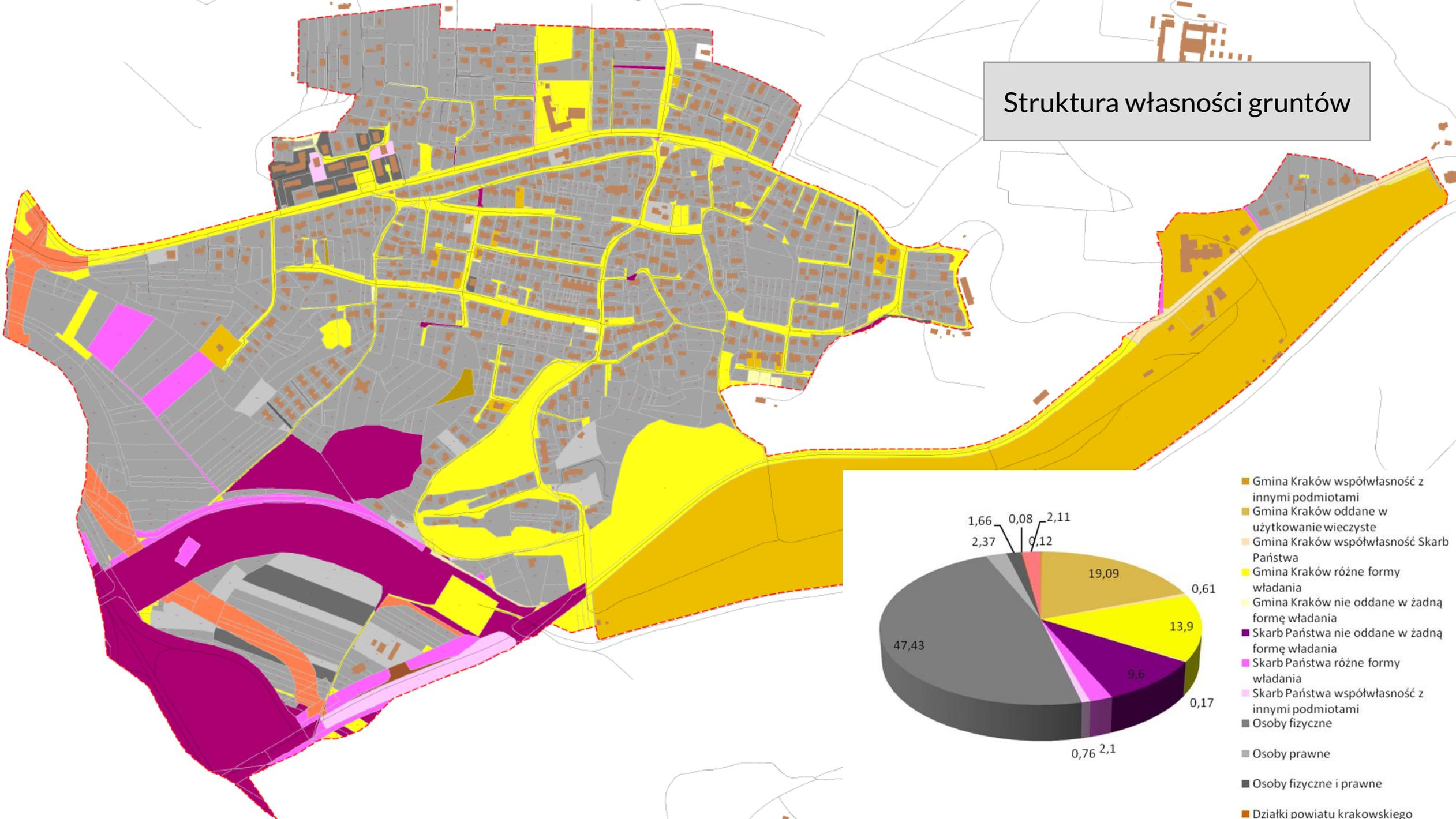
BUDYNKI I OBIEKTY

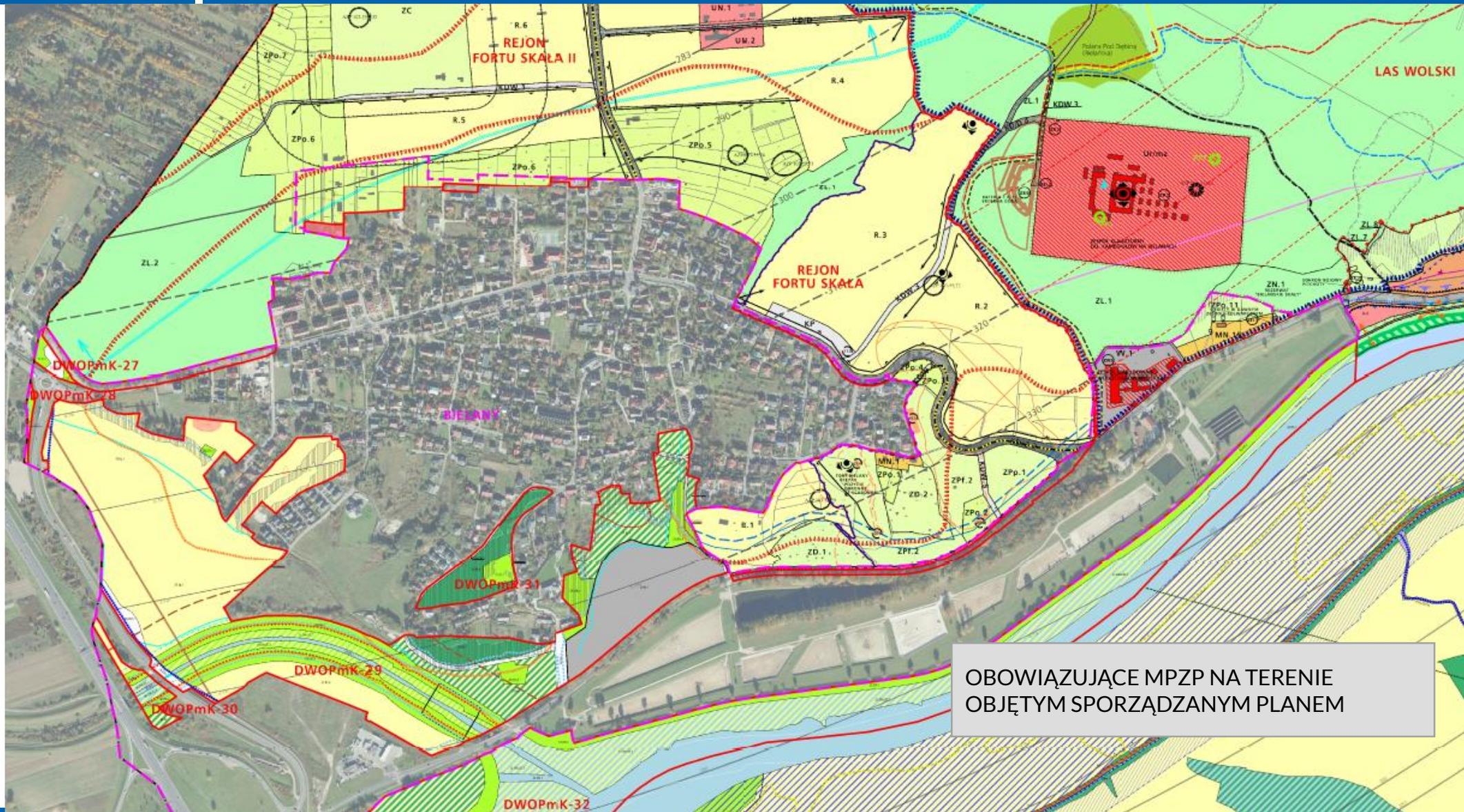
-  **3,38 %** budynki mieszkalne jednorodzinne
-  **0,05%** budynki mieszkalne jednorodzinne z usługami
-  **1,08 %** budynki mieszkalne wielorodzinne
-  **0,04 %** budynki mieszkalne wielorodzinne z usługami
-  **0,28 %** budynki usługowe
-  **0,22 %** budynki infrastruktury
-  **0,45 %** garaże, budynki gospodarcze

UŻYTKOWANIE TERENÓW

-  **8,8 %** powierzchnie utwardzone
-  **1,1 %** tereny zieleni urządzonej
-  **32,4 %** tereny zieleni nieurządzonej
-  **4,9 %** tereny zieleni towarzyszące zabudowie wielorodzinnej
-  **21,4 %** tereny zieleni towarzyszące zabudowie jednorodzinnej
-  **1,6 %** tereny zieleni towarzyszące zabudowie usługowej
-  **3,7 %** tereny wód
-  **20,6 %** tereny infrastruktury

Struktura własności gruntów





OBOWIĄZUJĄCE MPZP NA TERENIE OBJĘTYM SPORZĄDZANYM PLANEM



**W terminie
wpłynęło 78
wniosków i pism**
zostały
rozpatrzone przez
Prezydenta Miasta
Krakowa
zgodnie z art. 17
pkt 4 ustaw z dnia
27 marca 2003 r.
o planowaniu i
zagospodarowaniu
przestrzennym



Wnioski 74-77:
Sprzeciw wobec drogi
wojewódzkiej 774,

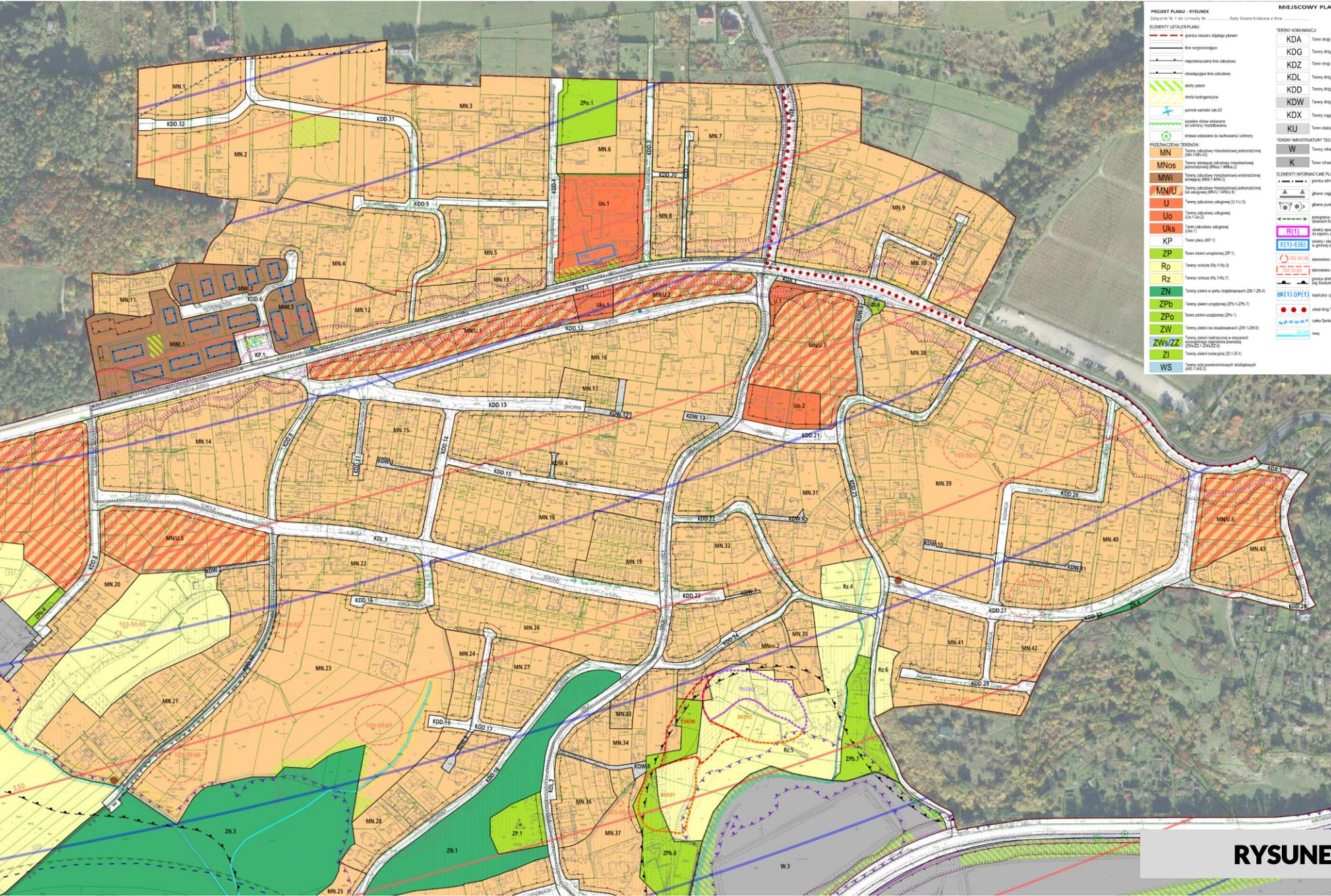
Wniosek 78:
Rozwiązanie obsługi
komunikacyjnej, Połączenie
z drogą publiczną ogródka
jordanowskiego
na „Uroczysku Celiney

Legenda

- granica planu
- granice działek

grupy wniosków:

- B
- KD
- MN
- MN/MW
- MN/MWn
- MR
- MW
- MWn/U
- przeciw MN
- U



PROJEKT PLANU - RYSUNEK
Zakres: 1:1000, 1:500, 1:200, 1:100, 1:50, 1:20, 1:10, 1:5, 1:2, 1:1

WYKONAWCA: Biuro Planowania Przestrzennego UJK

MIĘDZYKONTOREWA: 1000, 500, 200, 100, 50, 20, 10, 5, 2, 1

TERENY KONTAKTOWE:
KDA Tereny drog publicznej klasy autostrady (KDA-1)
KDG Tereny drog publicznej klasy głównej (KDG-1, KDG-2)
KDZ Tereny drog publicznej klasy bocznej (KDC-1)
KDL Tereny drog publicznych klasy lokalnej (KDL-1, KDL-2, KDL-3)
KDD Tereny drog publicznych klasy drogowych (KDD-1, KDD-2, KDD-3)
KDW Tereny drog wewnętrznych (KDW-1, KDW-2, KDW-3)
KDX Tereny zagłębionych (KDX-1, KDX-2)
KU Tereny obsługi urządzeń technicznych (KU-1)

TERENY INFRASTRUKTURY TECHNICZNEJ:
W Tereny infrastruktury technicznej - wodociąg (W-1, W-2)
K Tereny infrastruktury technicznej - kanalizacja (K-1)

ELEMENTY INFORMACYJNE PLANU:
1 granica administracyjna miasta
2 granice poszczególnych terenów
3 granice poszczególnych terenów
4 granice poszczególnych terenów
5 granice poszczególnych terenów
6 granice poszczególnych terenów
7 granice poszczególnych terenów
8 granice poszczególnych terenów
9 granice poszczególnych terenów
10 granice poszczególnych terenów
11 granice poszczególnych terenów
12 granice poszczególnych terenów
13 granice poszczególnych terenów
14 granice poszczególnych terenów
15 granice poszczególnych terenów
16 granice poszczególnych terenów
17 granice poszczególnych terenów
18 granice poszczególnych terenów
19 granice poszczególnych terenów
20 granice poszczególnych terenów
21 granice poszczególnych terenów
22 granice poszczególnych terenów
23 granice poszczególnych terenów
24 granice poszczególnych terenów
25 granice poszczególnych terenów
26 granice poszczególnych terenów
27 granice poszczególnych terenów
28 granice poszczególnych terenów
29 granice poszczególnych terenów
30 granice poszczególnych terenów
31 granice poszczególnych terenów
32 granice poszczególnych terenów
33 granice poszczególnych terenów
34 granice poszczególnych terenów
35 granice poszczególnych terenów
36 granice poszczególnych terenów
37 granice poszczególnych terenów
38 granice poszczególnych terenów
39 granice poszczególnych terenów
40 granice poszczególnych terenów
41 granice poszczególnych terenów
42 granice poszczególnych terenów
43 granice poszczególnych terenów
44 granice poszczególnych terenów
45 granice poszczególnych terenów
46 granice poszczególnych terenów
47 granice poszczególnych terenów
48 granice poszczególnych terenów
49 granice poszczególnych terenów
50 granice poszczególnych terenów
51 granice poszczególnych terenów
52 granice poszczególnych terenów
53 granice poszczególnych terenów
54 granice poszczególnych terenów
55 granice poszczególnych terenów
56 granice poszczególnych terenów
57 granice poszczególnych terenów
58 granice poszczególnych terenów
59 granice poszczególnych terenów
60 granice poszczególnych terenów
61 granice poszczególnych terenów
62 granice poszczególnych terenów
63 granice poszczególnych terenów
64 granice poszczególnych terenów
65 granice poszczególnych terenów
66 granice poszczególnych terenów
67 granice poszczególnych terenów
68 granice poszczególnych terenów
69 granice poszczególnych terenów
70 granice poszczególnych terenów
71 granice poszczególnych terenów
72 granice poszczególnych terenów
73 granice poszczególnych terenów
74 granice poszczególnych terenów
75 granice poszczególnych terenów
76 granice poszczególnych terenów
77 granice poszczególnych terenów
78 granice poszczególnych terenów
79 granice poszczególnych terenów
80 granice poszczególnych terenów
81 granice poszczególnych terenów
82 granice poszczególnych terenów
83 granice poszczególnych terenów
84 granice poszczególnych terenów
85 granice poszczególnych terenów
86 granice poszczególnych terenów
87 granice poszczególnych terenów
88 granice poszczególnych terenów
89 granice poszczególnych terenów
90 granice poszczególnych terenów
91 granice poszczególnych terenów
92 granice poszczególnych terenów
93 granice poszczególnych terenów
94 granice poszczególnych terenów
95 granice poszczególnych terenów
96 granice poszczególnych terenów
97 granice poszczególnych terenów
98 granice poszczególnych terenów
99 granice poszczególnych terenów
100 granice poszczególnych terenów

TERENY UŻYTKOWANIA:
MN Tereny zabudowy mieszkaniowej jednorodzinnej (MN-1, MN-2, MN-3, MN-4, MN-5, MN-6, MN-7, MN-8, MN-9, MN-10, MN-11, MN-12, MN-13, MN-14, MN-15, MN-16, MN-17, MN-18, MN-19, MN-20, MN-21, MN-22, MN-23, MN-24, MN-25, MN-26, MN-27, MN-28, MN-29, MN-30, MN-31, MN-32, MN-33, MN-34, MN-35, MN-36, MN-37, MN-38, MN-39, MN-40, MN-41, MN-42, MN-43, MN-44, MN-45, MN-46, MN-47, MN-48, MN-49, MN-50, MN-51, MN-52, MN-53, MN-54, MN-55, MN-56, MN-57, MN-58, MN-59, MN-60, MN-61, MN-62, MN-63, MN-64, MN-65, MN-66, MN-67, MN-68, MN-69, MN-70, MN-71, MN-72, MN-73, MN-74, MN-75, MN-76, MN-77, MN-78, MN-79, MN-80, MN-81, MN-82, MN-83, MN-84, MN-85, MN-86, MN-87, MN-88, MN-89, MN-90, MN-91, MN-92, MN-93, MN-94, MN-95, MN-96, MN-97, MN-98, MN-99, MN-100)
MNos Tereny zabudowy mieszkaniowej wielorodzinnej (MNos-1, MNos-2, MNos-3, MNos-4, MNos-5, MNos-6, MNos-7, MNos-8, MNos-9, MNos-10, MNos-11, MNos-12, MNos-13, MNos-14, MNos-15, MNos-16, MNos-17, MNos-18, MNos-19, MNos-20, MNos-21, MNos-22, MNos-23, MNos-24, MNos-25, MNos-26, MNos-27, MNos-28, MNos-29, MNos-30, MNos-31, MNos-32, MNos-33, MNos-34, MNos-35, MNos-36, MNos-37, MNos-38, MNos-39, MNos-40, MNos-41, MNos-42, MNos-43, MNos-44, MNos-45, MNos-46, MNos-47, MNos-48, MNos-49, MNos-50, MNos-51, MNos-52, MNos-53, MNos-54, MNos-55, MNos-56, MNos-57, MNos-58, MNos-59, MNos-60, MNos-61, MNos-62, MNos-63, MNos-64, MNos-65, MNos-66, MNos-67, MNos-68, MNos-69, MNos-70, MNos-71, MNos-72, MNos-73, MNos-74, MNos-75, MNos-76, MNos-77, MNos-78, MNos-79, MNos-80, MNos-81, MNos-82, MNos-83, MNos-84, MNos-85, MNos-86, MNos-87, MNos-88, MNos-89, MNos-90, MNos-91, MNos-92, MNos-93, MNos-94, MNos-95, MNos-96, MNos-97, MNos-98, MNos-99, MNos-100)
MW Tereny zabudowy mieszkaniowej wielorodzinnej (MW-1, MW-2, MW-3, MW-4, MW-5, MW-6, MW-7, MW-8, MW-9, MW-10, MW-11, MW-12, MW-13, MW-14, MW-15, MW-16, MW-17, MW-18, MW-19, MW-20, MW-21, MW-22, MW-23, MW-24, MW-25, MW-26, MW-27, MW-28, MW-29, MW-30, MW-31, MW-32, MW-33, MW-34, MW-35, MW-36, MW-37, MW-38, MW-39, MW-40, MW-41, MW-42, MW-43, MW-44, MW-45, MW-46, MW-47, MW-48, MW-49, MW-50, MW-51, MW-52, MW-53, MW-54, MW-55, MW-56, MW-57, MW-58, MW-59, MW-60, MW-61, MW-62, MW-63, MW-64, MW-65, MW-66, MW-67, MW-68, MW-69, MW-70, MW-71, MW-72, MW-73, MW-74, MW-75, MW-76, MW-77, MW-78, MW-79, MW-80, MW-81, MW-82, MW-83, MW-84, MW-85, MW-86, MW-87, MW-88, MW-89, MW-90, MW-91, MW-92, MW-93, MW-94, MW-95, MW-96, MW-97, MW-98, MW-99, MW-100)
MNU Tereny zabudowy mieszkaniowej wielorodzinnej (MNU-1, MNU-2, MNU-3, MNU-4, MNU-5, MNU-6, MNU-7, MNU-8, MNU-9, MNU-10, MNU-11, MNU-12, MNU-13, MNU-14, MNU-15, MNU-16, MNU-17, MNU-18, MNU-19, MNU-20, MNU-21, MNU-22, MNU-23, MNU-24, MNU-25, MNU-26, MNU-27, MNU-28, MNU-29, MNU-30, MNU-31, MNU-32, MNU-33, MNU-34, MNU-35, MNU-36, MNU-37, MNU-38, MNU-39, MNU-40, MNU-41, MNU-42, MNU-43, MNU-44, MNU-45, MNU-46, MNU-47, MNU-48, MNU-49, MNU-50, MNU-51, MNU-52, MNU-53, MNU-54, MNU-55, MNU-56, MNU-57, MNU-58, MNU-59, MNU-60, MNU-61, MNU-62, MNU-63, MNU-64, MNU-65, MNU-66, MNU-67, MNU-68, MNU-69, MNU-70, MNU-71, MNU-72, MNU-73, MNU-74, MNU-75, MNU-76, MNU-77, MNU-78, MNU-79, MNU-80, MNU-81, MNU-82, MNU-83, MNU-84, MNU-85, MNU-86, MNU-87, MNU-88, MNU-89, MNU-90, MNU-91, MNU-92, MNU-93, MNU-94, MNU-95, MNU-96, MNU-97, MNU-98, MNU-99, MNU-100)
U Tereny zabudowy usługowej (U-1, U-2, U-3, U-4, U-5, U-6, U-7, U-8, U-9, U-10, U-11, U-12, U-13, U-14, U-15, U-16, U-17, U-18, U-19, U-20, U-21, U-22, U-23, U-24, U-25, U-26, U-27, U-28, U-29, U-30, U-31, U-32, U-33, U-34, U-35, U-36, U-37, U-38, U-39, U-40, U-41, U-42, U-43, U-44, U-45, U-46, U-47, U-48, U-49, U-50, U-51, U-52, U-53, U-54, U-55, U-56, U-57, U-58, U-59, U-60, U-61, U-62, U-63, U-64, U-65, U-66, U-67, U-68, U-69, U-70, U-71, U-72, U-73, U-74, U-75, U-76, U-77, U-78, U-79, U-80, U-81, U-82, U-83, U-84, U-85, U-86, U-87, U-88, U-89, U-90, U-91, U-92, U-93, U-94, U-95, U-96, U-97, U-98, U-99, U-100)
Uo Tereny zabudowy usługowej (Uo-1, Uo-2, Uo-3, Uo-4, Uo-5, Uo-6, Uo-7, Uo-8, Uo-9, Uo-10, Uo-11, Uo-12, Uo-13, Uo-14, Uo-15, Uo-16, Uo-17, Uo-18, Uo-19, Uo-20, Uo-21, Uo-22, Uo-23, Uo-24, Uo-25, Uo-26, Uo-27, Uo-28, Uo-29, Uo-30, Uo-31, Uo-32, Uo-33, Uo-34, Uo-35, Uo-36, Uo-37, Uo-38, Uo-39, Uo-40, Uo-41, Uo-42, Uo-43, Uo-44, Uo-45, Uo-46, Uo-47, Uo-48, Uo-49, Uo-50, Uo-51, Uo-52, Uo-53, Uo-54, Uo-55, Uo-56, Uo-57, Uo-58, Uo-59, Uo-60, Uo-61, Uo-62, Uo-63, Uo-64, Uo-65, Uo-66, Uo-67, Uo-68, Uo-69, Uo-70, Uo-71, Uo-72, Uo-73, Uo-74, Uo-75, Uo-76, Uo-77, Uo-78, Uo-79, Uo-80, Uo-81, Uo-82, Uo-83, Uo-84, Uo-85, Uo-86, Uo-87, Uo-88, Uo-89, Uo-90, Uo-91, Uo-92, Uo-93, Uo-94, Uo-95, Uo-96, Uo-97, Uo-98, Uo-99, Uo-100)
Uks Tereny zabudowy usługowej (Uks-1, Uks-2, Uks-3, Uks-4, Uks-5, Uks-6, Uks-7, Uks-8, Uks-9, Uks-10, Uks-11, Uks-12, Uks-13, Uks-14, Uks-15, Uks-16, Uks-17, Uks-18, Uks-19, Uks-20, Uks-21, Uks-22, Uks-23, Uks-24, Uks-25, Uks-26, Uks-27, Uks-28, Uks-29, Uks-30, Uks-31, Uks-32, Uks-33, Uks-34, Uks-35, Uks-36, Uks-37, Uks-38, Uks-39, Uks-40, Uks-41, Uks-42, Uks-43, Uks-44, Uks-45, Uks-46, Uks-47, Uks-48, Uks-49, Uks-50, Uks-51, Uks-52, Uks-53, Uks-54, Uks-55, Uks-56, Uks-57, Uks-58, Uks-59, Uks-60, Uks-61, Uks-62, Uks-63, Uks-64, Uks-65, Uks-66, Uks-67, Uks-68, Uks-69, Uks-70, Uks-71, Uks-72, Uks-73, Uks-74, Uks-75, Uks-76, Uks-77, Uks-78, Uks-79, Uks-80, Uks-81, Uks-82, Uks-83, Uks-84, Uks-85, Uks-86, Uks-87, Uks-88, Uks-89, Uks-90, Uks-91, Uks-92, Uks-93, Uks-94, Uks-95, Uks-96, Uks-97, Uks-98, Uks-99, Uks-100)
KP Tereny placu (KP-1, KP-2, KP-3, KP-4, KP-5, KP-6, KP-7, KP-8, KP-9, KP-10, KP-11, KP-12, KP-13, KP-14, KP-15, KP-16, KP-17, KP-18, KP-19, KP-20, KP-21, KP-22, KP-23, KP-24, KP-25, KP-26, KP-27, KP-28, KP-29, KP-30, KP-31, KP-32, KP-33, KP-34, KP-35, KP-36, KP-37, KP-38, KP-39, KP-40, KP-41, KP-42, KP-43, KP-44, KP-45, KP-46, KP-47, KP-48, KP-49, KP-50, KP-51, KP-52, KP-53, KP-54, KP-55, KP-56, KP-57, KP-58, KP-59, KP-60, KP-61, KP-62, KP-63, KP-64, KP-65, KP-66, KP-67, KP-68, KP-69, KP-70, KP-71, KP-72, KP-73, KP-74, KP-75, KP-76, KP-77, KP-78, KP-79, KP-80, KP-81, KP-82, KP-83, KP-84, KP-85, KP-86, KP-87, KP-88, KP-89, KP-90, KP-91, KP-92, KP-93, KP-94, KP-95, KP-96, KP-97, KP-98, KP-99, KP-100)
ZP Tereny zieleni (ZP-1, ZP-2, ZP-3, ZP-4, ZP-5, ZP-6, ZP-7, ZP-8, ZP-9, ZP-10, ZP-11, ZP-12, ZP-13, ZP-14, ZP-15, ZP-16, ZP-17, ZP-18, ZP-19, ZP-20, ZP-21, ZP-22, ZP-23, ZP-24, ZP-25, ZP-26, ZP-27, ZP-28, ZP-29, ZP-30, ZP-31, ZP-32, ZP-33, ZP-34, ZP-35, ZP-36, ZP-37, ZP-38, ZP-39, ZP-40, ZP-41, ZP-42, ZP-43, ZP-44, ZP-45, ZP-46, ZP-47, ZP-48, ZP-49, ZP-50, ZP-51, ZP-52, ZP-53, ZP-54, ZP-55, ZP-56, ZP-57, ZP-58, ZP-59, ZP-60, ZP-61, ZP-62, ZP-63, ZP-64, ZP-65, ZP-66, ZP-67, ZP-68, ZP-69, ZP-70, ZP-71, ZP-72, ZP-73, ZP-74, ZP-75, ZP-76, ZP-77, ZP-78, ZP-79, ZP-80, ZP-81, ZP-82, ZP-83, ZP-84, ZP-85, ZP-86, ZP-87, ZP-88, ZP-89, ZP-90, ZP-91, ZP-92, ZP-93, ZP-94, ZP-95, ZP-96, ZP-97, ZP-98, ZP-99, ZP-100)
Rp Tereny rekreacji (Rp-1, Rp-2, Rp-3, Rp-4, Rp-5, Rp-6, Rp-7, Rp-8, Rp-9, Rp-10, Rp-11, Rp-12, Rp-13, Rp-14, Rp-15, Rp-16, Rp-17, Rp-18, Rp-19, Rp-20, Rp-21, Rp-22, Rp-23, Rp-24, Rp-25, Rp-26, Rp-27, Rp-28, Rp-29, Rp-30, Rp-31, Rp-32, Rp-33, Rp-34, Rp-35, Rp-36, Rp-37, Rp-38, Rp-39, Rp-40, Rp-41, Rp-42, Rp-43, Rp-44, Rp-45, Rp-46, Rp-47, Rp-48, Rp-49, Rp-50, Rp-51, Rp-52, Rp-53, Rp-54, Rp-55, Rp-56, Rp-57, Rp-58, Rp-59, Rp-60, Rp-61, Rp-62, Rp-63, Rp-64, Rp-65, Rp-66, Rp-67, Rp-68, Rp-69, Rp-70, Rp-71, Rp-72, Rp-73, Rp-74, Rp-75, Rp-76, Rp-77, Rp-78, Rp-79, Rp-80, Rp-81, Rp-82, Rp-83, Rp-84, Rp-85, Rp-86, Rp-87, Rp-88, Rp-89, Rp-90, Rp-91, Rp-92, Rp-93, Rp-94, Rp-95, Rp-96, Rp-97, Rp-98, Rp-99, Rp-100)
Rz Tereny rekreacji (Rz-1, Rz-2, Rz-3, Rz-4, Rz-5, Rz-6, Rz-7, Rz-8, Rz-9, Rz-10, Rz-11, Rz-12, Rz-13, Rz-14, Rz-15, Rz-16, Rz-17, Rz-18, Rz-19, Rz-20, Rz-21, Rz-22, Rz-23, Rz-24, Rz-25, Rz-26, Rz-27, Rz-28, Rz-29, Rz-30, Rz-31, Rz-32, Rz-33, Rz-34, Rz-35, Rz-36, Rz-37, Rz-38, Rz-39, Rz-40, Rz-41, Rz-42, Rz-43, Rz-44, Rz-45, Rz-46, Rz-47, Rz-48, Rz-49, Rz-50, Rz-51, Rz-52, Rz-53, Rz-54, Rz-55, Rz-56, Rz-57, Rz-58, Rz-59, Rz-60, Rz-61, Rz-62, Rz-63, Rz-64, Rz-65, Rz-66, Rz-67, Rz-68, Rz-69, Rz-70, Rz-71, Rz-72, Rz-73, Rz-74, Rz-75, Rz-76, Rz-77, Rz-78, Rz-79, Rz-80, Rz-81, Rz-82, Rz-83, Rz-84, Rz-85, Rz-86, Rz-87, Rz-88, Rz-89, Rz-90, Rz-91, Rz-92, Rz-93, Rz-94, Rz-95, Rz-96, Rz-97, Rz-98, Rz-99, Rz-100)
ZN Tereny zieleni w pasie wodnym (ZN-1, ZN-2, ZN-3, ZN-4, ZN-5, ZN-6, ZN-7, ZN-8, ZN-9, ZN-10, ZN-11, ZN-12, ZN-13, ZN-14, ZN-15, ZN-16, ZN-17, ZN-18, ZN-19, ZN-20, ZN-21, ZN-22, ZN-23, ZN-24, ZN-25, ZN-26, ZN-27, ZN-28, ZN-29, ZN-30, ZN-31, ZN-32, ZN-33, ZN-34, ZN-35, ZN-36, ZN-37, ZN-38, ZN-39, ZN-40, ZN-41, ZN-42, ZN-43, ZN-44, ZN-45, ZN-46, ZN-47, ZN-48, ZN-49, ZN-50, ZN-51, ZN-52, ZN-53, ZN-54, ZN-55, ZN-56, ZN-57, ZN-58, ZN-59, ZN-60, ZN-61, ZN-62, ZN-63, ZN-64, ZN-65, ZN-66, ZN-67, ZN-68, ZN-69, ZN-70, ZN-71, ZN-72, ZN-73, ZN-74, ZN-75, ZN-76, ZN-77, ZN-78, ZN-79, ZN-80, ZN-81, ZN-82, ZN-83, ZN-84, ZN-85, ZN-86, ZN-87, ZN-88, ZN-89, ZN-90, ZN-91, ZN-92, ZN-93, ZN-94, ZN-95, ZN-96, ZN-97, ZN-98, ZN-99, ZN-100)
ZPb Tereny zieleni (ZPb-1, ZPb-2, ZPb-3, ZPb-4, ZPb-5, ZPb-6, ZPb-7, ZPb-8, ZPb-9, ZPb-10, ZPb-11, ZPb-12, ZPb-13, ZPb-14, ZPb-15, ZPb-16, ZPb-17, ZPb-18, ZPb-19, ZPb-20, ZPb-21, ZPb-22, ZPb-23, ZPb-24, ZPb-25, ZPb-26, ZPb-27, ZPb-28, ZPb-29, ZPb-30, ZPb-31, ZPb-32, ZPb-33, ZPb-34, ZPb-35, ZPb-36, ZPb-37, ZPb-38, ZPb-39, ZPb-40, ZPb-41, ZPb-42, ZPb-43, ZPb-44, ZPb-45, ZPb-46, ZPb-47, ZPb-48, ZPb-49, ZPb-50, ZPb-51, ZPb-52, ZPb-53, ZPb-54, ZPb-55, ZPb-56, ZPb-57, ZPb-58, ZPb-59, ZPb-60, ZPb-61, ZPb-62, ZPb-63, ZPb-64, ZPb-65, ZPb-66, ZPb-67, ZPb-68, ZPb-69, ZPb-70, ZPb-71, ZPb-72, ZPb-73, ZPb-74, ZPb-75, ZPb-76, ZPb-77, ZPb-78, ZPb-79, ZPb-80, ZPb-81, ZPb-82, ZPb-83, ZPb-84, ZPb-85, ZPb-86, ZPb-87, ZPb-88, ZPb-89, ZPb-90, ZPb-91, ZPb-92, ZPb-93, ZPb-94, ZPb-95, ZPb-96, ZPb-97, ZPb-98, ZPb-99, ZPb-100)
ZW/ZZ Tereny zieleni w pasie wodnym (ZW/ZZ-1, ZW/ZZ-2, ZW/ZZ-3, ZW/ZZ-4, ZW/ZZ-5, ZW/ZZ-6, ZW/ZZ-7, ZW/ZZ-8, ZW/ZZ-9, ZW/ZZ-10, ZW/ZZ-11, ZW/ZZ-12, ZW/ZZ-13, ZW/ZZ-14, ZW/ZZ-15, ZW/ZZ-16, ZW/ZZ-17, ZW/ZZ-18, ZW/ZZ-19, ZW/ZZ-20, ZW/ZZ-21, ZW/ZZ-22, ZW/ZZ-23, ZW/ZZ-24, ZW/ZZ-25, ZW/ZZ-26, ZW/ZZ-27, ZW/ZZ-28, ZW/ZZ-29, ZW/ZZ-30, ZW/ZZ-31, ZW/ZZ-32, ZW/ZZ-33, ZW/ZZ-34, ZW/ZZ-35, ZW/ZZ-36, ZW/ZZ-37, ZW/ZZ-38, ZW/ZZ-39, ZW/ZZ-40, ZW/ZZ-41, ZW/ZZ-42, ZW/ZZ-43, ZW/ZZ-44, ZW/ZZ-45, ZW/ZZ-46, ZW/ZZ-47, ZW/ZZ-48, ZW/ZZ-49, ZW/ZZ-50, ZW/ZZ-51, ZW/ZZ-52, ZW/ZZ-53, ZW/ZZ-54, ZW/ZZ-55, ZW/ZZ-56, ZW/ZZ-57, ZW/ZZ-58, ZW/ZZ-59, ZW/ZZ-60, ZW/ZZ-61, ZW/ZZ-62, ZW/ZZ-63, ZW/ZZ-64, ZW/ZZ-65, ZW/ZZ-66, ZW/ZZ-67, ZW/ZZ-68, ZW/ZZ-69, ZW/ZZ-70, ZW/ZZ-71, ZW/ZZ-72, ZW/ZZ-73, ZW/ZZ-74, ZW/ZZ-75, ZW/ZZ-76, ZW/ZZ-77, ZW/ZZ-78, ZW/ZZ-79, ZW/ZZ-80, ZW/ZZ-81, ZW/ZZ-82, ZW/ZZ-83, ZW/ZZ-84, ZW/ZZ-85, ZW/ZZ-86, ZW/ZZ-87, ZW/ZZ-88, ZW/ZZ-89, ZW/ZZ-90, ZW/ZZ-91, ZW/ZZ-92, ZW/ZZ-93, ZW/ZZ-94, ZW/ZZ-95, ZW/ZZ-96, ZW/ZZ-97, ZW/ZZ-98, ZW/ZZ-99, ZW/ZZ-100)
Zi Tereny zieleni (Zi-1, Zi-2, Zi-3, Zi-4, Zi-5, Zi-6, Zi-7, Zi-8, Zi-9, Zi-10, Zi-11, Zi-12, Zi-13, Zi-14, Zi-15, Zi-16, Zi-17, Zi-18, Zi-19, Zi-20, Zi-21, Zi-22, Zi-23, Zi-24, Zi-25, Zi-26, Zi-27, Zi-28, Zi-29, Zi-30, Zi-31, Zi-32, Zi-33, Zi-34, Zi-35, Zi-36, Zi-37, Zi-38, Zi-39, Zi-40, Zi-41, Zi-42, Zi-43, Zi-44, Zi-45, Zi-46, Zi-47, Zi-48, Zi-49, Zi-50, Zi-51, Zi-52, Zi-53, Zi-54, Zi-55, Zi-56, Zi-57, Zi-58, Zi-59, Zi-60, Zi-61, Zi-62, Zi-63, Zi-64, Zi-65, Zi-66, Zi-67, Zi-68, Zi-69, Zi-70, Zi-71, Zi-72, Zi-73, Zi-74, Zi-75, Zi-76, Zi-77, Zi-78, Zi-79, Zi-80, Zi-81, Zi-82, Zi-83, Zi-84, Zi-85, Zi-86, Zi-87, Zi-88, Zi-89, Zi-90, Zi-91, Zi-92, Zi-93, Zi-94, Zi-95, Zi-96, Zi-97, Zi-98, Zi-99, Zi-100)
WS Tereny wodne (WS-1, WS-2, WS-3, WS-4, WS-5, WS-6, WS-7, WS-8, WS-9, WS-10, WS-11, WS-12, WS-13, WS-14, WS-15, WS-16, WS-17, WS-18, WS-19, WS-20, WS-21, WS-22, WS-23, WS-24, WS-25, WS-26, WS-27, WS-28, WS-29, WS-30, WS-31, WS-32, WS-33, WS-34, WS-35, WS-36, WS-37, WS-38, WS-39, WS-40, WS-41, WS-42, WS-43, WS-44, WS-45, WS-46, WS-47, WS-48, WS-49, WS-50, WS-51, WS-52, WS-53, WS-54, WS-55, WS-56, WS-57, WS-58, WS-59, WS-60, WS-61, WS-62, WS-63, WS-64, WS-65, WS-66, WS-67, WS-68, WS-69, WS-70, WS-71, WS-72, WS-73, WS-74, WS-75, WS-76, WS-77, WS-78, WS-79, WS-80, WS-81, WS-82, WS-83, WS-84, WS-85, WS-86, WS-87, WS-88, WS-89, WS-90, WS-91, WS-92, WS-93, WS-94, WS-95, WS-96, WS-97, WS-98, WS-99, WS-100)

RYSUNEK PLANU - PROJEKT

MIĘDZYKONTOREWA: 1000, 500, 200, 100, 50, 20, 10, 5, 2, 1

TERENY KONTAKTOWE:
KDA Tereny drog publicznej klasy autostrady (KDA-1)
KDG Tereny drog publicznej klasy głównej (KDG-1, KDG-2)
KDZ Tereny drog publicznej klasy bocznej (KDC-1)
KDL Tereny drog publicznych klasy lokalnej (KDL-1, KDL-2, KDL-3)
KDD Tereny drog publicznych klasy drogowych (KDD-1, KDD-2, KDD-3)
KDW Tereny drog wewnętrznych (KDW-1, KDW-2, KDW-3)
KDX Tereny zagłębionych (KDX-1, KDX-2)
KU Tereny obsługi urządzeń technicznych (KU-1)

TERENY INFRASTRUKTURY TECHNICZNEJ:
W Tereny infrastruktury technicznej - wodociąg (W-1, W-2)
K Tereny infrastruktury technicznej - kanalizacja (K-1)

ELEMENTY INFORMACYJNE PLANU:
1 granica administracyjna miasta
2 granice poszczególnych terenów
3 granice poszczególnych terenów
4 granice poszczególnych terenów
5 granice poszczególnych terenów

WYŁOŻENIE DO PUBLICZNEGO WGLĄDU
projektu miejscowego planu zagospodarowania przestrzennego obszaru
„Bielany”
wraz z prognozą oddziaływania na środowisko i niezbędną dokumentacją
w dniach od 29 marca do 27 kwietnia 2021 r.

Szczegółowych informacji na temat przyjętych rozwiązań planistycznych udziela w okresie wyłożenia przedstawiciel zespołu projektowego. Spotkania odbywają się w Wydziale Planowania Przestrzennego UMK (ul. Mogilska 41) w godzinach: 08.00-15.00. wyłącznie po uprzednim umówieniu i potwierdzeniu wizyty – mailowo pod adresem: bp.umk@um.krakow.pl lub telefonicznie pod numerami: 12 616-8526, -8542

Dyskusja publiczna nad rozwiązaniami przyjętymi w projekcie planu miejscowego obszaru „Bielany” zostanie przeprowadzona w dniu **30 marca 2021 r.**, w Urzędzie Miasta Krakowa, pl. Wszystkich Świętych 3-4, **Sala Obrad**, początek o godz. **15:30**.

Uwagi należy składać w nieprzekraczalnym terminie **do dnia 11 maja 2021 r.** – z podaniem oznaczenia nieruchomości, której uwaga dotyczy, a także imienia i nazwiska albo nazwy oraz adresu zamieszkania albo siedziby.

Uwagi można wnosić w formie papierowej lub elektronicznej, w tym za pomocą środków komunikacji elektronicznej, w szczególności poczty elektronicznej lub formularza zamieszczonego w Biuletynie Informacji Publicznej na stronie internetowej:

www.bip.krakow.pl/planowanieprzestrzenne oraz za pośrednictwem platformy usług administracji publicznej ePUAP.

W przypadku poczty elektronicznej – maile należy kierować na adres: uwagi-bp@um.krakow.pl.





Dziękujemy za uwagę!